

Załączniki

Załącznik 1. Kwestionariusz z pytaniami kafeteryjnymi

Ankieta

Nazywam się Tomasz Bodnar, jestem doktorantem Uniwersytetu Szczecińskiego i przeprowadzam badania na temat postrzegania przestrzeni. Ankieta jest całkowicie anonimowa i będzie służyła jedynie celom naukowym. Będę ogromnie wdzięczny za pomoc w jej wypełnieniu.

1. Dopisz do podpunktów swoje pierwsze skojarzenie dotyczące miasta (nazwa miasta) i ...?

a. osoby (np. żyjącej lub historycznej) -

b. przyrody -

c. architektury -

d. sloganu (hasła, zdania, słowa, wyrażenia) -

2. Jakim środkiem komunikacji poruszasz się po mieście (można zaznaczyć kilka)?

a. samochodem b. komunikacją miejską c. rowerem d. pieszo e. innym (jakim?.....)

3. Jakie jest Twoje ulubione miejsce w (nazwa miasta), które najczęściej odwiedzasz w czasie wolnym?

.....
.....
.....

4. Jakich miejsc starasz się unikać w (nazwa miasta) i dlaczego?

.....
.....
.....

5. Jakich form spędzania czasu wolnego brakuje Ci w (nazwa miasta)?

.....
.....
.....

6. Płeć (zaznacz odpowiednią): kobieta / mężczyzna

7. Wiek: lat

8. Miejsce zamieszkania (zaznacz jedno i jeśli to możliwe uzupełnij):

(nazwa miasta)

poza (nazwa miasta) (podaj miejscowość:))

Załącznik 2. Książki kodowe do ankiet i map mentalnych w podziale na miasta

Książka kodowa do ankiet – Darłowo			
Numer pytania	Nazwa zmiennej	Liczby kodowe – I rzędu	Liczby kodowe – II rzędu
1a	Osoby	1 – Postacie rzeczywiste	1 – Grupy zawodowe 2 – „Patrioci lokalni” 3 – Władze miejskie 4 – Turyci 5 – Osoby duchowne 6 – Inne 7 – Król Eryk
		2 – Postacie legendarne	1 – Rybak 2 – Syrenka 3 – Inne
		3 – Relacje społeczne	
		4 – Emocje	
		5 – Inne	
		6 – Odpowiedzi pomijane	1 – Nieczytelne/niezrozumiałe 2 – Nie na temat 3 – Inne
		9 – Brak odpowiedzi	
1b	Przyrody	1 – Tereny zielone	1 – Odpowiedź bez wskazań przestrzennych 2 – Obszary chronione 3 – Park miejski 4 – Las 5 – Inne
		2 – Emocje	
		3 – Plaża	
		4 – Ukształtowanie	1 – Wydmy, nabrzeże
		5 – Morze	
		6 – Inne	1 – Fauna + flora nadmorska 2 – Fauna lądowa 3 – Rzeka 4 – Inne
		7 – Odpowiedzi pomijane	1 – Nieczytelne/niezrozumiałe 2 – Nie na temat 3 – Inne
		9 – Brak odpowiedzi	
1c	Architektury	1 – Układy urbanistyczne	
		2 – Obiekty użyteczności publicznej	1 – Szkoła 2 – Urząd miasta 3 – Obiekty sportowo-rekreacyjne 4 – Dom kultury 5 – Obiekty usługowe 6 – Inne 7 – Most
		3 – Obiekty historyczne	1 – Obiekty mieszkalne 2 – Obiekty sakralne 3 – Obiekty punktowe 4 – Muzcum 5 – Obiekty militarne 6 – Brama 7 – Inne 8 – Zamek
		4 – Obiekty związane z turystyką	
		5 – Ciągi komunikacyjne	1 – Kładka

			2 – Promenada 3 – Inne
		6 – Inne	1 – Odpowiedzi zbyt ogólnikowe 2 – Inne
		7 – Odpowiedzi pomijane	1 – Nieczytelne/niezrozumiałe 2 – Nie na temat 3 – Inne
		9 – Brak odpowiedzi	
1d	Slogan	1 – Hasła pozorne	
		2 – Hasła prawdziwe	
		3 – Inne	
		4 – Odpowiedzi pomijane	1 – Nieczytelne/niezrozumiałe 2 – Nie na temat 3 – Inne
		9 – Brak odpowiedzi	
2	Środek komunikacji	1 – Samochodem	Inne: Jakie? 1 – Hulajnoga 2 – Deskorolka/rolki 3 – Inne 4 – Brak wskazania
		2 – Komunikacją miejską	
		3 – Rowerem	
		4 – Pieszko	
		5 – Innym	
		6 – Samochodem + komunikacją miejską	
		7 – Samochodem + rowerem	
		8 – Samochodem + pieszo	
		9 – Samochodem + innym	
		10 – Komunikacją miejską + rowerem	
		11 – Komunikacją miejską + pieszo	
		12 – Komunikacją miejską + innym	
		13 – Rowerem + pieszo	
		14 – Rowerem + innym	
		15 – Pieszko + innym	
		16 – Samochodem + komunikacją miejską + rowerem	
		17 – Samochodem + komunikacją miejską + pieszo	
		18 – Samochodem + komunikacją miejską + innym	
		19 – Samochodem + rowerem + pieszo	
		20 – Samochodem + rowerem + innym	
		21 – Samochodem + pieszo + innym	
		22 – Komunikacją miejską + rowerem + pieszo	
		23 – Komunikacją miejską + rowerem + innym	
		24 – Rowerem + pieszo + innym	
		25 – Samochodem + komunikacją miejską + rowerem + pieszo	
		26 – Samochodem + komunikacją miejską + rowerem + innym	
		27 – Samochodem + komunikacją miejską + pieszo + innym	
		28 – Samochodem + rowerem + pieszo + innym	
		29 – Samochodem + komunikacją miejską + rowerem + pieszo + innym	
		30 – Komunikacją miejską + rowerem + pieszo + innym	
		31 – Komunikacją miejską + pieszo + innym	
		99 – Brak odpowiedzi	

3	Ulubione miejsce	1 – Obiekty architektury	1 – Most 2 – Układ urbanistyczny 3 – Obiekty mieszkalne 4 – Kościół 5 – Obiekty punktowe 6 – Muzeum 7 – Obiekty militarne 8 – Brama 9 – Zamek 10 – Szkoła 11 – Urząd miasta 12 – Dom kultury 13 – Port 14 – Inne 15 – Lokale rozrywkowe 16 – Rynek
		2 – Obiekty sportowo–rekreacyjne	1 – Park 2 – Plac zabaw 3 – Skate Park 4 – Obszary chronione 5 – Las 6 – Boisko 7 – Inne 8 – Basen
		3 – Obiekty usługowe	1 – Obiekty gastronomiczne 2 – Obiekty handlowe 3 – Inne
		4 – Miejsce zamieszkania własne lub rodziny	
		5 – Główny, wizytowy ciąg pieszy	1 – Promenada 2 – Inne
		6 – Plaża/morze	
		7 – Inne	
		8 – Odpowiedzi pomijane	1 – Nieczytelne/niezrozumiałe 2 – Nie na temat 3 – Inne
		9 – Brak odpowiedzi	
4	Unikane miejsca	1 – Nie ma takiego miejsca	
		2 – „Twarde obiekty”	1 – Funkcja religijna 2 – Funkcja rekreacyjna 3 – Funkcja usługowa 4 – Funkcja transportowa 5 – Funkcja mieszkaniowa 6 – Nieużytki 7 – Akweny 8 – Funkcja kulturalno–oświatowa 9 – Inne 10 – Ośrodki Zdrowia
		3 – „Miękkie miejsca”	1 – Miejsca opuszczone 2 – Miejsca niebezpieczne społecznie 3 – Miejsca zatłoczone 4 – Inne
		4 – Inne	
		5 – Odpowiedzi pomijane	1 – Nieczytelne/niezrozumiałe 2 – Nie na temat 3 – Inne
5		9 – Brak odpowiedzi	
		1 – Nie ma takiej formy	
		2 – Obiekty usługowe	1 – Galeria handlowa

	Deficyt form rekreacji (czego brakuje w mieście)		2 – Restauracja typu fast food 3 – Kawiarnia 4 – Sklepy 5 – Restauracje 6 – Inne
		3 – Obiekty sportowo–rekreacyjne	1 – Wesołe miasteczko 2 – Park trampolin 3 – Aqua park 4 – Obiekty spacerowo–rowerowe 5 – Boisko 6 – Skate Park 7 – Plac zabaw 8 – Inne 9 – Lokal z rozrywkami np. kręgle
		4 – Obiekty kulturalne	1 – Kino 2 – Lokal z „muzyką na żywo” 3 – Kultura wyższa np. teatr 4 – Inne
		5 – Inne	1 – Inne 2 – Ciche i spokojne miejsce
		6 – Odpowiedzi pomijane	1 – Nieczytelne/niezrozumiałe 2 – Nie na temat 3 – Inne
		9 – Brak odpowiedzi	
6	Płeć	1 – Kobieta 2 – Mężczyzna 9 – Brak odpowiedzi	
7	Wiek	1 – ≤ 9 2 – 10 3 – 11 4 – 12 5 – ≥ 13 6 – ≤ 65 7 – ≥ 66 9 – Brak odpowiedzi	
8	Miejsce zamieszkania	1 – W mieście 2 – Poza miastem 9 – Brak odpowiedzi	
9	Klasa	1 – 4 klasa 2 – 5 klasa 3 – 6 klasa 4 – seniorzy	
10	Miejscowość	1 – Dziwnów 2 – Władysławowo 3 – Międzyzdroje 4 – Darłowo 5 – Ustka 6 – Hel	

Książka kodowa do map mentalnych - Darłowo		
1	Wypełnienie strony	1 – Nie 2 – Tak
2	Widoczność dróg	1 – Nie 2 – Tak: 1 – Jezdnie, ulice, chodniki 2 – Tory kolejowe 3 – Promenada 4 – Rzeka 5 – Inne
3	Widoczność krawędzi	1 – Nie 2 – Tak
4	Widoczność rejonów	1 – Nie 2 – Tak: 1 – Park Miejski 2 – Cmentarz 3 – Otoczenie miejsca zamieszkania 4 – Plaża 5 – Morze 6 – Inne 7 – Darłówko 8 – Centrum i okolice
5	Widoczność węzłów	1 – Nie 2 – Tak: 1 – Skrzyżowanie ulic, ronda 2 – Skrzyżowanie ulic z torami kolejowymi 3 – Skrzyżowanie ulic z rzeką 4 – Inne
6	Widoczność punktów orientacyjnych	1 – Nie 2 – Tak: 1 – Obiekty oświatowe 2 – Sklepy 3 – Obiekty kulturalne 4 – Basen 5 – Rynek 6 – Miejsce zamieszkania 7 – Miejsce zamieszkania rodziny 8 – Kościoły i budynki sakralne 9 – Obiekty sportowo-rekreacyjne 10 – Punkty gastronomiczne 11 – Plac zabaw 12 – Urząd miasta 13 – Obiekty punktowe 14 – Lokale rozrywkowe 15 – Zamek 16 – Brama 17 – Latarnia morska 18 – Dworzec PKP 19 – Obiekty związane z turystyką 20 – Inne 21 – Molo 22 – Most 23 – Obiekty militarne
7	Skala rysunku	1 – Do 50 % strony 2 – Powyżej 50% strony
8	Kolorystyka rysunku	1 – Nie 2 – Tak
9	Opis rysunku	1 – Nie 2 – Tak
10	Nieużyteczność rysunku	1 – Nie 2 – Tak: 1 – Elementy krajobrazu oderwane od siebie 2 – Skalowanie położenia 3 – Strona jest wypełniona tekstem 4 – Trudna identyfikacja elementów na rysunku 5 – Inne

Książka kodowa do ankiet – Dziwnów			
Numer pytania	Nazwa zmiennej	Liczby kodowe – I rzędu	Liczby kodowe – II rzędu
1a	Osoby	1 – Postacie rzeczywiste	1 – Grupy zawodowe 2 – „Patrioci lokalni” 3 – Władze miejskie 4 – Turyści 5 – Osoby duchowne 6 – Inne
		2 – Postacie legendarne	1 – Rybak 2 – Syrenka 3 – Inne
		3 – Relacje społeczne	
		4 – Emocje	
		5 – Inne	
		6 – Odpowiedzi pomijane	1 – Nieczytelne/niezrozumiałe 2 – Nie na temat 3 – Inne
1b	Przyrody	1 – Tereny zielone	1 – Odpowiedź bez wskazań przestrzennych 2 – Obszary chronione 3 – Park miejski 4 – Las 5 – Inne
		2 – Emocje	
		3 – Plaża	
		4 – Ukształtowanie	
		5 – Morze	
		6 – Inne	1 – Fauna + flora nadmorska 2 – Fauna lądowa 3 – Rzeka 4 – Inne
7 – Odpowiedzi pomijane	1 – Nieczytelne/niezrozumiałe 2 – Nie na temat 3 – Inne		
1c	Architektury	1 – Układy urbanistyczne	
		2 – Obiekty użyteczności publicznej	1 – Szkoła 2 – Urząd miasta 3 – Obiekty sportowe/rekreacyjne 4 – Dom kultury 5 – Obiekty usługowe 6 – Inne
		3 – Obiekty historyczne	1 – Obiekty mieszkalne 2 – Kościół 3 – Obiekty punktowe 4 – Muzeum 5 – Obiekty militarne 6 – Brama 7 – Zamek 8 – Most 9 – Inne
		4 – Obiekty związane z turystyką	
		5 – Ciągi komunikacyjne	1 – Promenada 2 – Aleja

			3 – Inne
		6 – Inne	1 – Odpowiedzi zbyt ogólnikowe 2 – Inne
		7 – Odpowiedzi pomijane	1 – Nieczytelne/niezrozumiałe 2 – Nie na temat 3 – Inne
		9 – Brak odpowiedzi	
1d	Slogan	1 – Hasła pozornie	
		2 – Hasła prawdziwe	
		3 – Inne	
		4 – Odpowiedzi pomijane	1 – Nieczytelne/niezrozumiałe 2 – Nie na temat 3 – Inne
		9 – Brak odpowiedzi	
2	Środek komunikacji	1 – Samochodem	Inne: Jakież? 1 – Hulajnoga 2 – Rolki/deskorolka 3 – Inne 4 – Brak wskazania
		2 – Komunikacją miejską	
		3 – Rowercm	
		4 – Pieszco	
		5 – Innym	
		6 – Samochodem + komunikacją miejską	
		7 – Samochodem + rowercm	
		8 – Samochodem + pieszo	
		9 – Samochodem + innym	
		10 – Komunikacją miejską + rowerem	
		11 – Komunikacją miejską + pieszo	
		12 – Komunikacją miejską + innym	
		13 – Rowerem + pieszo	
		14 – Rowerem + innym	
		15 – Pieszco + innym	
		16 – Samochodem + komunikacją miejską + rowerem	
		17 – Samochodem + komunikacją miejską + pieszo	
		18 – Samochodem + komunikacją miejską + innym	
		19 – Samochodem + rowerem + pieszo	
		20 – Samochodem + rowerem + innym	
		21 – Samochodem + pieszo + innym	
		22 – Komunikacją miejską + rowerem + pieszo	
		23 – Komunikacją miejską + rowerem + innym	
		24 – Rowerem + pieszo + innym	
		25 – Samochodem + komunikacją miejską + rowerem + pieszo	
		26 – Samochodem + komunikacją miejską + rowerem + innym	
		27 – Samochodem + komunikacją miejską + pieszo + innym	
		28 – Samochodem + rowercm + pieszo + innym	

		29 – Samochodem + komunikacją miejską + rowerem + pieszo + innym	
		30 – Komunikacją miejską + rowerem + pieszo + innym	
		31 – Komunikacja miejska + pieszo + innym	
		99 – Brak odpowiedzi	
3	Ulubione miejsce	1 – Obiekty architektury	1 – Molo 2 – Układ urbanistyczny 3 – Obiekty mieszkalne 4 – Kościół 5 – Obiekty punktowe 6 – Muzeum 7 – Obiekty militarne 8 – Brama 9 – Zamck 10 – Szkoła 11 – Urząd miasta 12 – Dom kultury 13 – Port 14 – Inne
		2 – Obiekty sportowo–rekreacyjne	1 – Park 2 – Plac zabaw 3 – Skate Park 4 – Obszary chronione 5 – Las 6 – Boisko 7 – Inne
		3 – Obiekty usługowe	1 – Obiekty gastronomiczne 2 – Obiekty handlowe 3 – Inne
		4 – Miejsce zamieszkania	
		5 – Główny, wizytowy ciąg pieszy	1 – Promenada 2 – Aleja
		6 – Plaża/morze	
		7 – Inne	
		8 – Odpowiedzi pomijane	1 – Nieczytelne/niezrozumiałe 2 – Nie na temat 3 – Inne
		9 – Brak odpowiedzi	
4	Unikane miejsca	1 – Nie ma takiego miejsca	
		2 – „Twarde obiekty”	1 – Funkcja religijna 2 – Funkcja rekreacyjna 3 – Funkcja usługowa 4 – Funkcja transportowa 5 – Funkcja mieszkaniowa 6 – Nieużytki 7 – Akweny 8 – Funkcja kulturalno–oświatowa 9 – Inne 10 – Ośrodki Zdrowia
		3 – „Miękkie miejsca”	1 – Miejsca opuszczone 2 – Miejsca niebezpieczne społecznie 3 – Miejsca zatłoczone 4 – Inne
		4 – Inne	
		5 – Odpowiedzi pomijane	1 – Nieczytelne/niezrozumiałe

			2 – Nie na temat 3 – Inne
		9 – Brak odpowiedzi	
		1 – Nie ma takiej formy	
		2 – Obiekty usługowe	1 – Galeria handlowa 2 – Restauracja typu fast food 3 – Kawiarnia 4 – Sklepy 5 – Restauracje 6 – Inne
		3 – Obiekty sportowo-rekreacyjne	1 – Wesole miasteczko 2 – Park trampolin 3 – Aqua park 4 – Obiekty spacerowo-rowerowe 5 – Boisko 6 – Skate Park 7 – Plac zabaw 8 – Inne
		4 – Obiekty kulturalne	1 – Kino 2 – Lokal z „muzyką na żywo” 3 – Kultura wyższa np. teatr 4 – Inne
		5 – Inne	
		6 – Odpowiedzi pomijane	1 – Nieczytelne/niezrozumiałe 2 – Nie na temat 3 – Inne
		9 – Brak odpowiedzi	
6	Płeć	1 – Kobieta	
		2 – Mężczyzna	
		9 – Brak odpowiedzi	
		1 – ≤ 9	
		2 – 10	
		3 – 11	
		4 – 12	
		5 – ≥ 13	
		6 – ≤ 65	
		7 – > 66	
		9 – Brak odpowiedzi	
		1 – W mieście	
		2 – Poza miastem	
		9 – Brak odpowiedzi	
		1 – 4 klasa	
		2 – 5 klasa	
		3 – 6 klasa	
		4 – seniorzy	
		1 – Dziwnów	
		2 – Władysławowo	
		3 – Międzyzdroje	
		4 – Darłowo	
		5 – Ustka	
		6 – Hel	
5	Deficyt form rekreacji (czego brakuje w mieście)		

Książka kodowa do map mentalnych - Dziwnów		
1	Wypełnienie strony	1 – Nie 2 – Tak
2	Widoczność dróg	1 – Nie 2 – Tak: 1 – Jezdnie, ulice, chodniki 2 – Tory kolejowe 3 – Rzeka 4 – Promenada 5 – Aleja 6 – Inne
3	Widoczność krawężdzi	1 – Nie 2 – Tak
4	Widoczność rejonów	1 – Nie 2 – Tak: 1 – Park Miejski 2 – Cmentarz 3 – Otoczenie miejsca zamieszkania 4 – Port 5 – Obiekty wojskowe 6 – Plaża 7 – Morze 8 – Inne
5	Widoczność węzłów	1 – Nie 2 – Tak: 1 – Skrzyżowanie ulic, ronda 2 – Krzyżowanie się ulic z rzeką (most) 3 – Inne
6	Widoczność punktów orientacyjnych	1 – Nie 2 – Tak: 1 – Obiekty oświatowe 2 – Sklepy 3 – Obiekty kulturalne 4 – Basen 5 – Cmentarz 6 – Miejsce zamieszkania 7 – Parki miejskie i tereny zielone 8 – Miejsce zamieszkania rodziny 9 – Kościoły i budynki sakralne 10 – Obiekty sportowe 11 – Punkty gastronomiczne 12 – Plac zabaw 13 – Urząd miasta 14 – Obiekty punktowe 15 – Park Miniatur 16 – Morskie Centrum Nauki 17 – Centrum Informacji Turystycznej 18 – Pomnik 19 – Inne
7	Skala rysunku	1 – Do 50 % strony 2 – Powyżej 50% strony
8	Kolorystyka rysunku	1 – Nie 2 – Tak
9	Opis rysunku	1 – Nie 2 – Tak
10	Nieżyteczność rysunku	1 – Nie 2 – Tak: 1 – Elementy krajobrazu oderwane od siebie 2 – Skalowanie położenia 3 – Strona jest wypełniona tekstem 4 – Trudna identyfikacja elementów na rysunku 5 – Inne

Książka kodowa do ankiet – Hel			
Numer pytania	Nazwa zmiennej	Liczby kodowe – I rzędu	Liczby kodowe – II rzędu
1a	Osoby	1 – Postacie rzeczywiste	1 – Grupy zawodowe 2 – „Patrioci lokalni” 3 – Władze miejskie 4 – Turyści 5 – Osoby duchowne 6 – Inne 7 – prof. Krzysztof Skóra
		2 – Postacie legendarne	
		3 – Relacje społeczne	
		4 – Emocje	
		5 – Inne	
		6 – Odpowiedzi pomijane	1 – Nieczytelne/niezrozumiałe 2 – Nic na temat 3 – Inne
1b	Przyrody	1 – Tereny zielone	1 – Odpowiedź bez wskazań przestrzennych 2 – Obszary chronione 3 – Park miejski 4 – Las 5 – Inne
		2 – Emocje	
		3 – Plaża	
		4 – Ukształtowanie	1 – Wydmy, nabrzeże
		5 – Morze	
		6 – Inne	1 – Fauna + flora nadmorska 2 – Fauna lądowa 3 – Rzeka 4 – Inne
7 – Odpowiedzi pomijane	1 – Nieczytelne/niezrozumiałe 2 – Nie na temat 3 – Inne		
1c	Architektury	1 – Układy urbanistyczne	
		2 – Obiekty użyteczności publicznej	1 – Szkoła 2 – Urząd miasta 3 – Obiekty sportowo–rekreacyjne 4 – Dom kultury 5 – Obiekty usługowe 6 – Inne 7 – Most 8 – Molo 9 – Port 10 – Fokarium
		3 – Obiekty historyczne	1 – Obiekty mieszkalne 2 – Obiekty sakralne 3 – Obiekty punktowe 4 – Muzeum 5 – Obiekty militarne 6 – Latarnia morska 7 – Inne 8 – Układ urbanistyczny
		4 – Obiekty związane z turystyką	

		5 – Ciągi komunikacyjne	1 – Promenada nadmorska 2 – Ulice w ciągu zabytkowego układu urbanistycznego 3 – Inne
		6 – Inne	1 – Odpowiedzi zbyt ogólnikowe 2 – Inne
		7 – Odpowiedzi pomijane	1 – Nieczytelne/niezrozumiałe 2 – Nie na temat 3 – Inne
		9 – Brak odpowiedzi	
1d	Slogan	1 – Hasła pozorne	
		2 – Hasła prawdziwe	
		3 – Inne	
		4 – Odpowiedzi pomijane	1 – Nieczytelne/niezrozumiałe 2 – Nie na temat 3 – Inne
		9 – Brak odpowiedzi	
2	Środek komunikacji	1 – Samochodem	Inne: Jakic? 1 – Hulajnoga 2 – Deskorolka/rolki 3 – Inne 4 – Brak wskazania
		2 – Komunikacją miejską	
		3 – Rowerem	
		4 – Pieszko	
		5 – Innym	
		6 – Samochodem + komunikacją miejską	
		7 – Samochodem + rowerem	
		8 – Samochodem + pieszo	
		9 – Samochodem + innym	
		10 – Komunikacją miejską + rowerem	
		11 – Komunikacją miejską + pieszo	
		12 – Komunikacją miejską + innym	
		13 – Rowerem + pieszo	
		14 – Rowerem + innym	
		15 – Pieszko + innym	
		16 – Samochodem + komunikacją miejską + rowerem	
		17 – Samochodem + komunikacją miejską + pieszo	
		18 – Samochodem + komunikacją miejską + innym	
		19 – Samochodem + rowerem + pieszo	
		20 – Samochodem + rowerem + innym	
		21 – Samochodem + pieszo + innym	
		22 – Komunikacją miejską + rowerem + pieszo	
		23 – Komunikacją miejską + rowerem + innym	
		24 – Rowerem + pieszo + innym	
		25 – Samochodem + komunikacją miejską + rowerem + pieszo	
		26 – Samochodem + komunikacją miejską + rowerem + innym	
		27 – Samochodem + komunikacją miejską + pieszo + innym	
		28 – Samochodem + rowerem + pieszo + innym	
		29 – Samochodem + komunikacją miejską + rowerem + pieszo + innym	
		30 – Komunikacją miejską + rowerem + pieszo + innym	

		31 – Komunikacja miejska + pieszo + innym	
		99 – Brak odpowiedzi	
3	Ulubione miejsce	1 – Obiekty architektury	1 – Fokarium 2 – Układ urbanistyczny 3 – Obiekty mieszkalne 4 – Kościół 5 – Obiekty punktowe 6 – Muzeum 7 – Obiekty militarne 8 – Port 9 – Lokale rozrywkowe 10 – Szkoła 11 – Urząd miasta 12 – Dom kultury 14 – Inne 15 – Molo
		2 – Obiekty sportowo-rekreacyjne	1 – Park 2 – Plac zabaw 3 – Skate Park 4 – Obszary chronione 5 – Las 6 – Boisko 7 – Inne 8 – Basen
		3 – Obiekty usługowe	1 – Obiekty gastronomiczne 2 – Obiekty handlowe 3 – Inne
		4 – Miejsce zamieszkania własne lub rodziny	
		5 – Główny, wizytowy ciąg pieszy	1 – Promenada 2 – Ulice w ciągu zabytkowego układu urbanistycznego 3 – Inne 4 – Bulwar
		6 – Plaża/morze/cypel	
		7 – Inne	
		8 – Odpowiedzi pomijane	1 – Nieczytelne/niezrozumiałe 2 – Nie na temat 3 – Inne
		9 – Brak odpowiedzi	
4	Unikane miejsca	1 – Nic ma takiego miejsca	
		2 – „Twarde obiekty”	1 – Funkcja religijna 2 – Funkcja rekreacyjna 3 – Funkcja usługowa 4 – Funkcja transportowa 5 – Funkcja mieszkaniowa 6 – Nieużytki 7 – Akwenty 8 – Funkcja kulturalno-oświatowa 9 – Inne 10 – Ośrodki zdrowia
		3 – „Miękkie miejsca”	1 – Miejsca opuszczone 2 – Miejsca niebezpieczne społecznie 3 – Miejsca zatłoczone 4 – Inne
		4 – Inne	
		5 – Odpowiedzi pomijane	1 – Nieczytelne/niezrozumiałe

			2 – Nie na temat 3 – Inne
		9 – Brak odpowiedzi	
5	Deficyt form rekreacji (czego brakuje w mieście)	1 – Nic ma takiej formy	
		2 – Obiekty usługowe	1 – Galeria handlowa 2 – Restauracja typu fast food 3 – Kawiarnia 4 – Sklepy 5 – Restauracje 6 – Inne
		3 – Obiekty sportowo–rekreacyjne	1 – Wesole miasteczko 2 – Park trampolin 3 – Aqua park 4 – Obiekty spacerowo–rowerowe 5 – Boisko 6 – Skate Park 7 – Plac zabaw 8 – Inne 9 – Lokal z rozrywkami np. kregle
		4 – Obiekty kulturalne	1 – Kino 2 – Lokal z „muzyką na żywo” 3 – Kultura wyższa np. teatr 4 – Inne
		5 – Inne	1 – Inne 2 – Ciche i spokojne miejsce
		6 – Odpowiedzi pomijane	1 – Nieczytelne/niezrozumiałe 2 – Nie na temat 3 – Inne
		9 – Brak odpowiedzi	
6	Płeć	1 – Kobieta	
		2 – Mężczyzna	
		9 – Brak odpowiedzi	
7	Wiek	1 – ≤ 9	
		2 – 10	
		3 – 11	
		4 – 12	
		5 – ≥ 13	
		6 – ≤ 65	
		7 – ≥ 66	
		9 – Brak odpowiedzi	
8	Miejsce zamieszkania	1 – W mieście	
		2 – Poza miastem	
		9 – Brak odpowiedzi	
9	Klasa	1 – 4 klasa	
		2 – 5 klasa	
		3 – 6 klasa	
		4 – seniorzy	
10	Miejscowość	1 – Dziwnów	
		2 – Władysławowo	
		3 – Międzyzdroje	
		4 – Darłowo	
		5 – Ustka	
		6 – Hel	

Książka kodowa do map mentalnych - Hel		
1	Wypełnienie strony	1 – Nie 2 – Tak
2	Widoczność dróg	1 – Nie 2 – Tak: 1 – Jezdnie, ulice, chodniki 2 – Tory kolejowe 3 – Promenada 4 – Inne
3	Widoczność krawędzi	1 – Nie 2 – Tak
4	Widoczność rejonów	1 – Nie 2 – Tak: 1 – Park Miejski 2 – Cmentarz 3 – Otoczenie miejsca zamieszkania 4 – Plaża 5 – Morze 6 – Inne 7 – Stare Miasto 8 – Port
5	Widoczność węzłów	1 – Nie 2 – Tak: 1 – Skrzyżowanie ulic, ronda 2 – Skrzyżowanie ulic z torami kolejowymi 3 – Inne
6	Widoczność punktów orientacyjnych	1 – Nie 2 – Tak: 1 – Obiekty oświatowe 2 – Sklepy 3 – Obiekty kulturalne 4 – Obiekty militarne 5 – Fokarium 6 – Miejsce zamieszkania 7 – Miejsce zamieszkania rodziny 8 – Kościoły i budynki sakralne 9 – Obiekty sportowo-rekreacyjne 10 – Punkty gastronomiczne 11 – Plac zabaw 12 – Urząd miasta 13 – Obiekty punktowe 14 – Lokale rozrywkowe 15 – Muzeum 16 – Zabytkowe obiekty Starożytności 17 – Latarnia morska 18 – Dworzec PKP 19 – Obiekty związane z turystyką 20 – Inne 21 – Molo
7	Skala rysunku	1 – Do 50 % strony 2 – Powyżej 50% strony
8	Kolorystyka rysunku	1 – Nie 2 – Tak
9	Opis rysunku	1 – Nie 2 – Tak
10	Nieużyteczność rysunku	1 – Nie 2 – Tak: 1 – Elementy krajobrazu oderwane od siebie 2 – Skalowanie położenia 3 – Strona jest wypełniona tekstem 4 – Trudna identyfikacja elementów na rysunku 5 – Inne

Książka kodowa do ankiet – Międzyzdroje			
Numer pytania	Nazwa zmiennej	Liczby kodowe – I rzędu	Liczby kodowe – II rzędu
Ia	Osoby	1 – Postacie rzeczywiste	1 – Grupy zawodowe 2 – „Patrioci lokalni” 3 – Władze miejskie 4 – Turyści 5 – Osoby duchowne 6 – Inne 7 – Powiązane z festiwalem Gwiazd
		2 – Postacie legendarne	1 – Rybak 2 – Syrenka 3 – Inne
		3 – Relacje społeczne	
		4 – Emocje	
		5 – Inne	
		6 – Odpowiedzi pomijane	1 – Nieczytelne/niezrozumiałe 2 – Nie na temat 3 – Inne
Ib	Przyrody	1 – Tereny zielone	1 – Odpowiedź bez wskazań przestrzennych 2 – Obszary chronione 3 – Park miejski 4 – Las 5 – Inne
		2 – Emocje	
		3 – Plaża	
		4 – Ukształtowanie	1 – Wydmy, nabrzeże 2 – Kaważa Góra, Gosań
		5 – Morze	
		6 – Inne	1 – Fauna + flora nadmorska 2 – Fauna lądowa 3 – Inne
		7 – Odpowiedzi pomijane	1 – Nieczytelne/niezrozumiałe 2 – Nie na temat 3 – Inne
		9 – Brak odpowiedzi	
Ic	Architektury	1 – Układy urbanistyczne	
		2 – Obiekty użyteczności publicznej	1 – Szkoła 2 – Urząd miasta 3 – Obiekty sportowo-rekreacyjne 4 – Dom kultury 5 – Obiekty usługowe 6 – Inne 7 – Moło
		3 – Obiekty historyczne	1 – Obiekty mieszkalne 2 – Obiekty sakralne 3 – Obiekty punktowe 4 – Muzeum 5 – Obiekty militarne 6 – Brama 8 – Zamek 7 – Inne
		4 – Obiekty związane z turystyką	

		5 – Ciągi komunikacyjne	1 – Promenada 2 – Aleja 3 – Inne
		6 – Inne	1 – Odpowiedzi zbyt ogólne 2 – Inne
		7 – Odpowiedzi pomijane	1 – Nieczytelne/niezrozumiałe 2 – Nie na temat 3 – Inne
		9 – Brak odpowiedzi	
1d	Slogan	1 – Hasła pozorne	
		2 – Hasła prawdziwe	
		3 – Inne	
		4 – Odpowiedzi pomijane	1 – Nieczytelne/niezrozumiałe 2 – Nie na temat 3 – Inne
		9 – Brak odpowiedzi	
2	Środek komunikacji	1 – Samochodem	Inne: Jakie? 1 – Hulajnoga 2 – Deskorolka/rolki 3 – Inne 4 – Brak wskazania
		2 – Komunikacją miejską	
		3 – Rowerem	
		4 – Pieszko	
		5 – Innym	
		6 – Samochodem + komunikacją miejską	
		7 – Samochodem + rowerem	
		8 – Samochodem + pieszo	
		9 – Samochodem + innym	
		10 – Komunikacją miejską + rowerem	
		11 – Komunikacją miejską + pieszo	
		12 – Komunikacją miejską + innym	
		13 – Rowerem + pieszo	
		14 – Rowerem + innym	
		15 – Pieszko + innym	
		16 – Samochodem + komunikacją miejską + rowerem	
		17 – Samochodem + komunikacją miejską + pieszo	
		18 – Samochodem + komunikacją miejską + innym	
		19 – Samochodem + rowerem + pieszo	
		20 – Samochodem + rowerem + innym	
		21 – Samochodem + pieszo + innym	
		22 – Komunikacją miejską + rowerem + pieszo	
		23 – Komunikacją miejską + rowerem + innym	
		24 – Rowerem + pieszo + innym	
		25 – Samochodem + komunikacją miejską + rowerem + pieszo	
		26 – Samochodem + komunikacją miejską + rowerem + innym	
		27 – Samochodem + komunikacją miejską + pieszo + innym	
		28 – Samochodem + rowerem + pieszo + innym	
		29 – Samochodem + komunikacją miejską + rowerem + pieszo + innym	
		30 – Komunikacją miejską + rowerem + pieszo + innym	

		31 – Komunikacja miejska + pieszo + innym	
		99 – Brak odpowiedzi	
3	Ulubione miejsca	1 – Obiekty architektury	1 – Molo 2 – Układ urbanistyczny 3 – Obiekty mieszkalne 4 – Kościół 5 – Obiekty punktowe 6 – Muzeum 7 – Obiekty militarne 8 – Brama 9 – Zamek 10 – Szkoła 11 – Urząd miasta 12 – Dom kultury 13 – Port 14 – Inne 15 – Oceanarium/Gabinet Figur Woskowych/Planetarium/Park Miniatur/Wesołe Miasteczko
		2 – Obiekty sportowo–rekreacyjne	1 – Park 2 – Plac zabaw 3 – Skate Park 4 – Obszary chronione (w tym zagroda) 5 – Las 6 – Boisko 7 – Inne 8 – Kaweza Góra
		3 – Obiekty usługowe	1 – Obiekty gastronomiczne 2 – Obiekty handlowe 3 – Inne
		4 – Miejsce zamieszkania	
		5 – Główny, wizytowy ciąg pieszy	1 – Promnada 2 – Aleja
		6 – Plaża/morze	
		7 – Inne	
		8 – Odpowiedzi pomijane	1 – Nieczytelne/niezrozumiałe 2 – Nie na temat 3 – Inne
		9 – Brak odpowiedzi	
		1 – Nie ma takiego miejsca	
4	Unikane miejsca	2 – „Twarde obiekty”	1 – Funkcja religijna 2 – Funkcja rekreacyjna 3 – Funkcja usługowa 4 – Funkcja transportowa 5 – Funkcja mieszkaniowa 6 – Nieużytki 7 – Akweny 8 – Funkcja kulturalno–oświatowa 9 – Inne 10 – Ośrodki Zdrowia
		3 – „Miękkie miejsca”	1 – Miejsca opuszczone 2 – Miejsca niebezpieczne społecznie 3 – Miejsca zatłoczone 4 – Inne
		4 – Inne	
		5 – Odpowiedzi pomijane	1 – Nieczytelne/niezrozumiałe

			2 – Nie na temat/pomijane 3 – Inne
		9 – Brak odpowiedzi	
5	Deficyt form rekreacji (czego brakuje w mieście)	1 – Nic ma takiej formy	
		2 – Obiekty usługowe	1 – Galeria handlowa 2 – Restauracja typu fast food 3 – Kawiarnia 4 – Sklepy 5 – Restauracje 6 – Inne
		3 – Obiekty sportowo–rekreacyjne	1 – Wesole miasteczko 2 – Park trampolin 3 – Aqua park 4 – Obiekty spacerowo–rowerowe 5 – Boisko 6 – Skate Park 7 – Plac zabaw 8 – Inne 9 – Lokal z rozrywkami np. kregle
		4 – Obiekty kulturalne	1 – Kino 2 – Lokal z „muzyką na żywo” 3 – Kultura wyższa np. teatr 4 – Inne
		5 – Inne	1 – Inne 2 – Ciche i spokojne miejsce
		6 – Odpowiedzi pomijane	1 – Nieczytelne/niezrozumiałe 2 – Nie na temat 3 – Inne
		9 – Brak odpowiedzi	
6	Płeć	1 – Kobieta	
		2 – Mężczyzna	
		9 – Brak odpowiedzi	
7	Wiek	1 – ≤ 9	
		2 – 10	
		3 – 11	
		4 – 12	
		5 – ≥ 13	
		6 – ≤ 65	
		7 – ≥ 66	
		9 – Brak odpowiedzi	
8	Miejsce zamieszkania	1 – W mieście	
		2 – Poza miastem	
		9 – Brak odpowiedzi	
9	Klasa	1 – 4 klasa	
		2 – 5 klasa	
		3 – 6 klasa	
		4 – seniorzy	
10	Miejscowość	1 – Dziwnów	
		2 – Władysławowo	
		3 – Międzyzdroje	
		4 – Darłowo	
		5 – Ustka	
		6 – Hel	

Książka kodowa do map mentalnych - Międzyzdroje		
1	Wypełnienie strony	1 – Nie 2 – Tak
2	Widoczność dróg	1 – Nie 2 – Tak: 1 – Jezdnie, ulice, chodniki 2 – Tory kolejowe 3 – Promenada 4 – Aleja 5 – Inne
3	Widoczność krawędzi	1 – Nie 2 – Tak
4	Widoczność rejonów	1 – Nie 2 – Tak: 1 – Park Miejski 2 – Cmentarz 3 – Otoczenie miejsca zamieszkania 4 – Plaża 5 – Morze 6 – Inne 7 – Obszar chroniony WPN
5	Widoczność węzłów	1 – Nie 2 – Tak: 1 – Skrzyżowanie ulic, ronda 2 – Inne 3 – Skrzyżowanie ulic z torami kolejowymi
6	Widoczność punktów orientacyjnych	1 – Nie 2 – Tak: 1 – Obiekty oświatowe 2 – Sklepy 3 – Obiekty kulturalne 4 – Basen 5 – Cmentarz 6 – Miejsce zamieszkania 7 – Parki miejskie i tereny zielone 8 – Miejsce zamieszkania rodziny 9 – Kościoły i budynki sakralne 10 – Obiekty sportowe 11 – Punkty gastronomiczne 12 – Plac zabaw 13 – Urząd miasta 14 – Obiekty punktowe 15 – Oceanarium/Gabinet Figur Woskowych/Planetarium/Park Miniatur itp 16 – Zagroda Żubrów 17 – Muzeum WPN 18 – Kawcza Góra, Gosań 19 – Dworzec PKP 20 – Obiekty związane z turystyką 21 – Inne 22 – Molo
7	Skala rysunku	1 – Do 50 % strony 2 – Powyżej 50% strony
8	Kolorystyka rysunku	1 – Nie 2 – Tak
9	Opis rysunku	1 – Nie 2 – Tak
10	Nieżyteczność rysunku	1 – Nie 2 – Tak: 1 – Elementy krajobrazu oderwane od siebie 2 – Skalowanie położenia 3 – Strona jest wypełniona tekstem 4 – Trudna identyfikacja elementów na rysunku 5 – Inne

Książka kodowa do ankiet – Ustka			
Numer pytania	Nazwa zmiennej	Liczby kodowe – I rzędu	Liczby kodowe – II rzędu
Ia	Osoby	1 – Postacie rzeczywiste	1 – Grupy zawodowe 2 – „Patrioci lokalni” 3 – Władze miejskie 4 – Turyści 5 – Osoby duchowne 6 – Inne 7 – Irena Kwiatkowska
		2 – Postacie legendarne	
		3 – Relacje społeczne	
		4 – Emocje	
		5 – Inne	
		6 – Odpowiedzi pomijane	1 – Nieczytelne/niezrozumiałe 2 – Nie na temat 3 – Inne
		9 – Brak odpowiedzi	
Ib	Przyrody	1 – Tereny zielone	1 – Odpowiedź bez wskazań przestrzennych 2 – Obszary chronione 3 – Park miejski 4 – Las 5 – Inne
		2 – Emocje	
		3 – Plaża	
		4 – Ukształtowanie	1 – Wydmy, nabrzeże
		5 – Morze	
		6 – Inne	1 – Fauna + flora nadmorska 2 – Fauna lądowa 3 – Rzeka 4 – Inne
7 – Odpowiedzi pomijane	1 – Nieczytelne/niezrozumiałe 2 – Nie na temat 3 – Inne		
		9 – Brak odpowiedzi	
Ic	Architektury	1 – Układy urbanistyczne	
		2 – Obiekty użyteczności publicznej	1 – Szkoła 2 – Urząd miasta 3 – Obiekty sportowo–rekreacyjne 4 – Dom kultury 5 – Obiekty usługowe 6 – Inne 7 – Most 8 – Moło 9 – Port
		3 – Obiekty historyczne	1 – Obiekty mieszkalne 2 – Obiekty sakralne 3 – Obiekty punktowe 4 – Muzeum 5 – Obiekty militarne 6 – Latarnia morska 7 – Inne 8 – Układ urbanistyczny
		4 – Obiekty związane z turystyką	
		5 – Ciągi komunikacyjne	1 – Promenada nadmorska

			2 – Ulice w ciągu zabytkowego układu urbanistycznego 3 – Inne
		6 – Inne	1 – Odpowiedzi zbyt ogólne 2 – Inne
		7 – Odpowiedzi pomijane	1 – Nieczytelne/niezrozumiałe 2 – Nic na temat 3 – Inne
		9 – Brak odpowiedzi	
ld	Slogan	1 – Hasła pozorne	
		2 – Hasła prawdziwe	
		3 – Inne	
		4 – Odpowiedzi pomijane	1 – Nieczytelne/niezrozumiałe 2 – Nic na temat 3 – Inne
		9 – Brak odpowiedzi	
2	Środek komunikacji	1 – Samochodem	Inne: Jakież?
		2 – Komunikacją miejską	1 – Hulajnoga
		3 – Rowerem	2 – Deskorolka/rolki
		4 – Pieszko	3 – Inne
		5 – Innym	4 – Brak wskazania
		6 – Samochodem + komunikacją miejską	
		7 – Samochodem + rowerem	
		8 – Samochodem + pieszo	
		9 – Samochodem + innym	
		10 – Komunikacją miejską + rowerem	
		11 – Komunikacją miejską + pieszo	
		12 – Komunikacją miejską + innym	
		13 – Rowerem + pieszo	
		14 – Rowerem + innym	
		15 – Pieszko + innym	
		16 – Samochodem + komunikacją miejską + rowerem	
		17 – Samochodem + komunikacją miejską + pieszo	
		18 – Samochodem + komunikacją miejską + innym	
		19 – Samochodem + rowerem + pieszo	
		20 – Samochodem + rowerem + innym	
		21 – Samochodem + pieszo + innym	
		22 – Komunikacją miejską + rowerem + pieszo	
		23 – Komunikacją miejską + rowerem + innym	
		24 – Rowerem + pieszo + innym	
		25 – Samochodem + komunikacją miejską + rowerem + pieszo	
		26 – Samochodem + komunikacją miejską + rowerem + innym	
		27 – Samochodem + komunikacją miejską + pieszo + innym	
		28 – Samochodem + rowerem + pieszo + innym	
		29 – Samochodem + komunikacją miejską + rowerem + pieszo + innym	
		30 – Komunikacją miejską + rowerem + pieszo + innym	
		31 – Komunikacją miejską + pieszo + inne	

		99 – Brak odpowiedzi	
3	Ulubione miejsce	1 – Obiekty architektury	1 – Most 2 – Układ urbanistyczny 3 – Obiekty mieszkalne 4 – Kościół 5 – Obiekty punktowe 6 – Muzeum 7 – Obiekty militarne 8 – Port 9 – Lokale rozrywkowe 10 – Szkoła 11 – Urząd miasta 12 – Dom kultury 14 – Inne
		2 – Obiekty sportowo–rekreacyjne	1 – Park 2 – Plac zabaw 3 – Skate Park 4 – Obszary chronione 5 – Las 6 – Boisko 7 – Inne 8 – Basen
		3 – Obiekty usługowe	1 – Obiekty gastronomiczne 2 – Obiekty handlowe 3 – Inne
		4 – Miejsce zamieszkania własne lub rodziny	
		5 – Główny, wizytowy ciąg pieszy	1 – Promenada 2 – Ulice w ciągu zabytkowego układu urbanistycznego 3 – Inne
		6 – Plaża/morze	
		7 – Inne	
		8 – Odpowiedzi pomijane	1 – Nieczytelne/niezrozumiałe 2 – Nie na temat 3 – Inne
		9 – Brak odpowiedzi	
4	Unikane miejsca	1 – Nie ma takiego miejsca 2 – „Twarde obiekty”	1 – Funkcja religijna 2 – Funkcja rekreacyjna 3 – Funkcja usługowa 4 – Funkcja transportowa 5 – Funkcja mieszkaniowa 6 – Nieużytki 7 – Akweny 8 – Funkcja kulturalno–oświatowa 9 – Inne 10 – Ośrodki zdrowia
		3 – „Miękkie miejsca”	1 – Miejsca opuszczone 2 – Miejsca niebezpieczne społecznie 3 – Miejsca zatłoczone 4 – Inne
		4 – Inne	
		5 – Odpowiedzi pomijane	1 – Nieczytelne/niezrozumiałe 2 – Nie na temat 3 – Inne
		9 – Brak odpowiedzi	
5		1 – Nie ma takiej formy	

	Deficyt form rekreacji (czego brakuje w mieście)	2 – Obiekty usługowe	1 – Galeria handlowa 2 – Restauracja typu fastfood 3 – Kawiarnia 4 – Sklepy 5 – Restauracje 6 – Inne
		3 – Obiekty sportowo–rekreacyjne	1 – Wesołe miasteczko 2 – Park trampolin 3 – Aqua park 4 – Obiekty spaccrowo–rowcrowe 5 – Boisko 6 – Skate Park 7 – Plac zabaw 8 – Inne 9 – Lokal z rozrywkami np. kręgle
		4 – Obiekty kulturalne	1 – Kino 2 – Lokal z „muzyką na żywo” 3 – Kultura wyższa np. teatr 4 – Inne 5 – Ośrodek kultury z salą/imprezy
		5 – Inne	1 – Inne 2 – Ciche i spokojne miejsce
		6 – Odpowiedzi pomijane	1 – Nieczytelne/niezrozumiałe 2 – Nie na temat 3 – Inne
		9 – Brak odpowiedzi	
6	Płeć	1 – Kobieta	
		2 – Mężczyzna	
		9 – Brak odpowiedzi	
7	Wiek	1 – ≤ 9	
		2 – 10	
		3 – 11	
		4 – 12	
		5 – ≥ 13	
		6 – <65	
		7 – ≥66	
9 – Brak odpowiedzi			
8	Miejsce zamieszkania	1 – W mieście	
		2 – Poza miastem	
		9 – Brak odpowiedzi	
9	Klasa	1 – 4 klasa	
		2 – 5 klasa	
		3 – 6 klasa	
		4 – seniorzy	
10	Miejscowość	1 – Dziwnów	
		2 – Władysławowo	
		3 – Międzyzdroje	
		4 – Darłowo	
		5 – Ustka	
		6 – Heł	

Książka kodowa do map mentalnych - Ustka		
1	Wypełnienie strony	1 – Nie 2 – Tak
2	Widoczność dróg	1 – Nie 2 – Tak: 1 – Jezdnie, ulice, chodniki 2 – Tory kolejowe 3 – Promenada 4 – Rzeka 5 – Inne
3	Widoczność krawędzi	1 – Nie 2 – Tak
4	Widoczność rejonów	1 – Nie 2 – Tak: 1 – Park Miejski 2 – Cmentarz 3 – Otoczenie miejsca zamieszkania 4 – Plaża 5 – Morze 6 – Inne 7 – Stare Miasto 8 – Port
5	Widoczność węzłów	1 – Nie 2 – Tak: 1 – Skrzyżowanie ulic, ronda 2 – Skrzyżowanie ulic z torami kolejowymi 3 – Skrzyżowanie ulic z rzeką 4 – Inne
6	Widoczność punktów orientacyjnych	1 – Nie 2 – Tak: 1 – Obiekty oświatowe 2 – Sklepy 3 – Obiekty kulturalne 4 – Basen 5 – Rynek 6 – Miejsce zamieszkania 7 – Miejsce zamieszkania rodziny 8 – Kościoły i budynki sakralne 9 – Obiekty sportowo-rekreacyjne 10 – Punkty gastronomiczne 11 – Plac zabaw 12 – Urząd miasta 13 – Obiekty punktowe 14 – Lokale rozrywkowe 15 – Muzeum 16 – Zabytkowe obiekty Starego Miasta 17 – Latarnia morska 18 – Dworzec PKP 19 – Obiekty związane z turystyką 20 – Inne 21 – Molo 22 – Most 23 – Obiekty militarne
7	Skala rysunku	1 – Do 50 % strony 2 – Powyżej 50% strony
8	Kolorystyka rysunku	1 – Nie 2 – Tak
9	Opis rysunku	1 – Nie 2 – Tak
10	Nieużyteczność rysunku	1 – Nie 2 – Tak: 1 – Elementy krajobrazu oderwane od siebie 2 – Skalowanie położenia 3 – Strona jest wypełniona tekstem 4 – Trudna identyfikacja elementów na rysunku 5 – Inne

Książka kodowa do ankiet – Władysławowo

Numer pytania	Nazwa zmiennej	Liczby kodowe – I rzędu	Liczby kodowe – II rzędu
1a	Osoby	1 – Postacie rzeczywiste	1 – Grupy zawodowe 2 – „Patrioci lokalni” 3 – Władze miejskie 4 – Turysci 5 – Osoby duchowne 6 – Gen. Józef Haller 7 – Inne
		2 – Postacie legendarne	1 – Rybak 2 – Syrenka 3 – Inne
		3 – Relacje społeczne	
		4 – Emocje	
		5 – Inne	
		6 – Odpowiedzi pomijane	1 – Nieczytelne/niezrozumiałe 2 – Nie na temat 3 – Inne
		9 – Brak odpowiedzi	
1b	Przyrody	1 – Tereny zielone	1 – Odpowiedź bez wskazań przestrzennych 2 – Obszary chronione 3 – Park miejski 4 – Las 5 – Inne
		2 – Emocje	
		3 – Plaża	
		4 – Ukształtowanie	
		5 – Morze	
		6 – Inne	1 – Fauna + flora nadmorska 2 – Fauna lądowa 3 – Inne
		7 – Odpowiedzi pomijane	1 – Nieczytelne/niezrozumiałe 2 – Nie na temat 3 – Inne
	9 – Brak odpowiedzi		
1c	Architektury	1 – Układy urbanistyczne	
		2 – Obiekty użyteczności publicznej	1 – Szkoła 2 – Urząd miasta 3 – Obiekty sportowo-rekreacyjne 4 – Dom kultury 5 – Obiekty usługowe 6 – Inne
		3 – Obiekty historyczne	1 – Obiekty mieszkalne 2 – Kościół 3 – Obiekty punktowe 4 – Muzeum 5 – Obiekty militarne 6 – Brama 7 – Zamek 8 – Hallerówka 9 – Inne
		4 – Obiekty związane z turystyką	

		5 – Ciągi komunikacyjne	1 – Promenada 2 – Aleja 3 – Inne
		6 – Inne	1 – Odpowiedzi zbyt ogólnikowe 2 – Inne
		7 – Odpowiedzi pomijane	1 – Nieczytelne/niezrozumiałe 2 – Nie na temat 3 – Inne
		9 – Brak odpowiedzi	
Id	Slogan	1 – Hasła pozorne	
		2 – Hasła prawdziwe	
		3 – Inne	
		4 – Odpowiedzi pomijane	1 – Nieczytelne/niezrozumiałe 2 – Nie na temat 3 – Inne
		9 – Brak odpowiedzi	
2	Środek komunikacji	1 – Samochodem	Inne: Jakież?
		2 – Komunikacją miejską	1 – Hulajnoga
		3 – Rowerem	2 – Rolki/deskorolka
		4 – Pieszko	3 – Inne
		5 – Innym	4 – Brak wskazania
		6 – Samochodem + komunikacją miejską	
		7 – Samochodem + rowerem	
		8 – Samochodem + pieszo	
		9 – Samochodem + innym	
		10 – Komunikacją miejską + rowerem	
		11 – Komunikacją miejską + pieszo	
		12 – Komunikacją miejską + innym	
		13 – Rowerem + pieszo	
		14 – Rowerem + innym	
		15 – Pieszko + innym	
		16 – Samochodem + komunikacją miejską + rowerem	
		17 – Samochodem + komunikacją miejską + pieszo	
		18 – Samochodem + komunikacją miejską + innym	
		19 – Samochodem + rowerem + pieszo	
		20 – Samochodem + rowerem + innym	
		21 – Samochodem + pieszo + innym	
		22 – Komunikacją miejską + rowerem + pieszo	
		23 – Komunikacją miejską + rowerem + innym	
		24 – Rowerem + pieszo + innym	
		25 – Samochodem + komunikacją miejską + rowerem + pieszo	
		26 – Samochodem + komunikacją miejską + rowerem + innym	
		27 – Samochodem + komunikacją miejską + pieszo + innym	
		28 – Samochodem + rowerem + pieszo + innym	
		29 – Samochodem + komunikacją miejską + rowerem + pieszo + innym	
		30 – Komunikacją miejską + rowerem + pieszo + innym	
		31 – Komunikacją miejską + pieszo + inne	

		99 – Brak odpowiedzi	
3	Ulubione miejsce	1 – Obiekty architektury	1 – Moło 2 – Układ urbanistyczny 3 – Obiekty mieszkalne 4 – Kościół 5 – Obiekty punktowe 6 – Muzeum 7 – Obiekty militarne 8 – Brama 9 – Zamek 10 – Szkoła 11 – Urząd miasta 12 – Dom kultury 13 – Port 14 – Inne
		2 – Obiekty sportowo–rekreacyjne	1 – Park 2 – Plac zabaw 3 – Skate Park 4 – Obszary chronione 5 – Las 6 – Boisko/hala 7 – Lunapark/Park Rozrywki Ocean 8 – Inne
		3 – Obiekty usługowe	1 – Obiekty gastronomiczne 2 – Obiekty handlowe 3 – Inne
		4 – Miejsce zamieszkania	
		5 – Główny, wizytowy ciąg pieszy	1 – Promenada 2 – Aleja
		6 – Plaża/morze	
		7 – Inne	
		8 – Odpowiedzi pomijane	1 – Nieczytelne/niezrozumiałe 2 – Nie na temat 3 – Inne
		9 – Brak odpowiedzi	
4	Unikane miejsca	1 – Nie ma takiego miejsca	
		2 – „Twarde obiekty”	1 – Funkcja religijna 2 – Funkcja rekreacyjna 3 – Funkcja usługowa 4 – Funkcja transportowa 5 – Funkcja mieszkaniowa 6 – Nieużytki 7 – Akwenty 8 – Funkcja kulturalno–oświatowa 9 – Inne 10 – Ośrodki Zdrowia
		3 – „Miękkie miejsca”	1 – Miejsca opuszczone 2 – Miejsca niebezpieczne społecznie 3 – Miejsca zatłoczone 4 – Inne
		4 – Inne	
		5 – Odpowiedzi pomijane	1 – Nieczytelne/niezrozumiałe 2 – Nie na temat 3 – Inne
		9 – Brak odpowiedzi	
5	Deficyt form rekreacji (czego brakuje w mieście)	1 – Nie ma takiej formy	
		2 – Obiekty usługowe	1 – Galeria handlowa 2 – Restauracja typu fast food

			3 – Kawiarnia 4 – Sklepy 5 – Restauracje 6 – Inne
		3 – Obiekty sportowo-rekreacyjne	1 – Wesołe miasteczko 2 – Park trampolin 3 – Aqua park 4 – Obiekty spacerowo-rowerowe 5 – Boisko 6 – Skate Park 7 – Plac zabaw 8 – Inne
		4 – Obiekty kulturalne	1 – Kino 2 – Lokal z „muzyką na żywo” 3 – Kultura wyższa np. teatr 4 – Inne
		5 – Inne	
		6 – Odpowiedzi pomijane	1 – Nieczytelne/niezrozumiałe 2 – Nie na temat 3 – Inne
		9 – Brak odpowiedzi	
6	Płeć	1 – Kobieta	
		2 – Mężczyzna	
		9 – Brak odpowiedzi	
7	Wiek	1 – < 9	
		2 – 10	
		3 – 11	
		4 – 12	
		5 – ≥ 13	
		6 – ≤ 65	
		7 – ≥ 66	
		9 – Brak odpowiedzi	
8	Miejsce zamieszkania	1 – W mieście	
		2 – Poza miastem	
		9 – Brak odpowiedzi	
9	Klasa	1 – 4 klasa	
		2 – 5 klasa	
		3 – 6 klasa	
		4 – seniorzy	
10	Miejscowość	1 – Dziwnów	
		2 – Władysławowo	
		3 – Międzyzdroje	
		4 – Darłowo	
		5 – Ustka	
		6 – Hel	

Książka kodowa do map mentalnych - Władysławowo		
1	Wypełnienie strony	1 – Nie 2 – Tak
2	Widoczność dróg	1 – Nie 2 – Tak: 1 – Jezdnie, ulice, chodniki 2 – Tory kolejowe 3 – Promenada 4 – Aleja 5 – Inne
3	Widoczność krawędzi	1 – Nie 2 – Tak
4	Widoczność rejonów	1 – Nie 2 – Tak: 1 – Park Miejski 2 – Cmentarz 3 – Otoczenie miejsca zamieszkania 4 – Port 5 – Obiekty wojskowe 6 – Plaża 7 – Morze 8 – Inne
5	Widoczność węzłów	1 – Nie 2 – Tak: 1 – Skrzyżowanie ulic, ronda 2 – Inne 3 – Skrzyżowanie ulic i torów kolejowych
6	Widoczność punktów orientacyjnych	1 – Nie 2 – Tak: 1 – Obiekty oświatowe 2 – Sklepy 3 – Obiekty kulturalne 4 – Basen 5 – Cmentarz 6 – Miejsce zamieszkania 7 – Parki miejskie i tereny zielone 8 – Miejsce zamieszkania rodziny 9 – Kościoły i budynki sakralne 10 – Obiekty sportowe 11 – Punkty gastronomiczne 12 – Plac zabaw 13 – Urząd miasta 14 – Obiekty punktowe 15 – Lunapark/Park Rozrywki Ocean 16 – Motylarnia i atrakcje w Domu Rybaka 17 – Centrum Informacji Turystycznej 18 – Muzeum Figur Woskowych 19 – Hallerówka 20 – Inne 21 – Dworzec PKP
7	Skala rysunku	1 – Do 50 % strony 2 – Powyżej 50% strony
8	Kolorystyka rysunku	1 – Nie 2 – Tak
9	Opis rysunku	1 – Nie 2 – Tak
10	Nieużyteczność rysunku	1 – Nie 2 – Tak: 1 – Elementy krajobrazu oderwane od siebie 2 – Skalowanie położenia 3 – Strona jest wypełniona tekstem 4 – Trudna identyfikacja elementów na rysunku 5 – Inne

Załącznik 3. Instrukcja przeprowadzenia badania przez nauczycieli

Instrukcja dot. badań ankietowych dla nauczycieli

Nazywam się Tomasz Bodnar, jestem doktorantem Uniwersytetu Szczecińskiego. Prowadzę badania dotyczące postrzegania i użytkowania przestrzeni różnych miast nadmorskich. Efektem prowadzonych badań będzie stworzenie pracy doktorskiej. Będę ogromnie wdzięczny za pomoc w zebraniu materiału badawczego.

Sposób i kolejność wypełniania ankiet przez uczniów:

Ankieta składa się z dwóch części (niech każda trwa ok. 20 min.).

Etap 1. Najpierw można określić jakie dwa zadania (etapy) będą do wykonania. Następnie należy rozdać arkusze czystą stroną do góry.

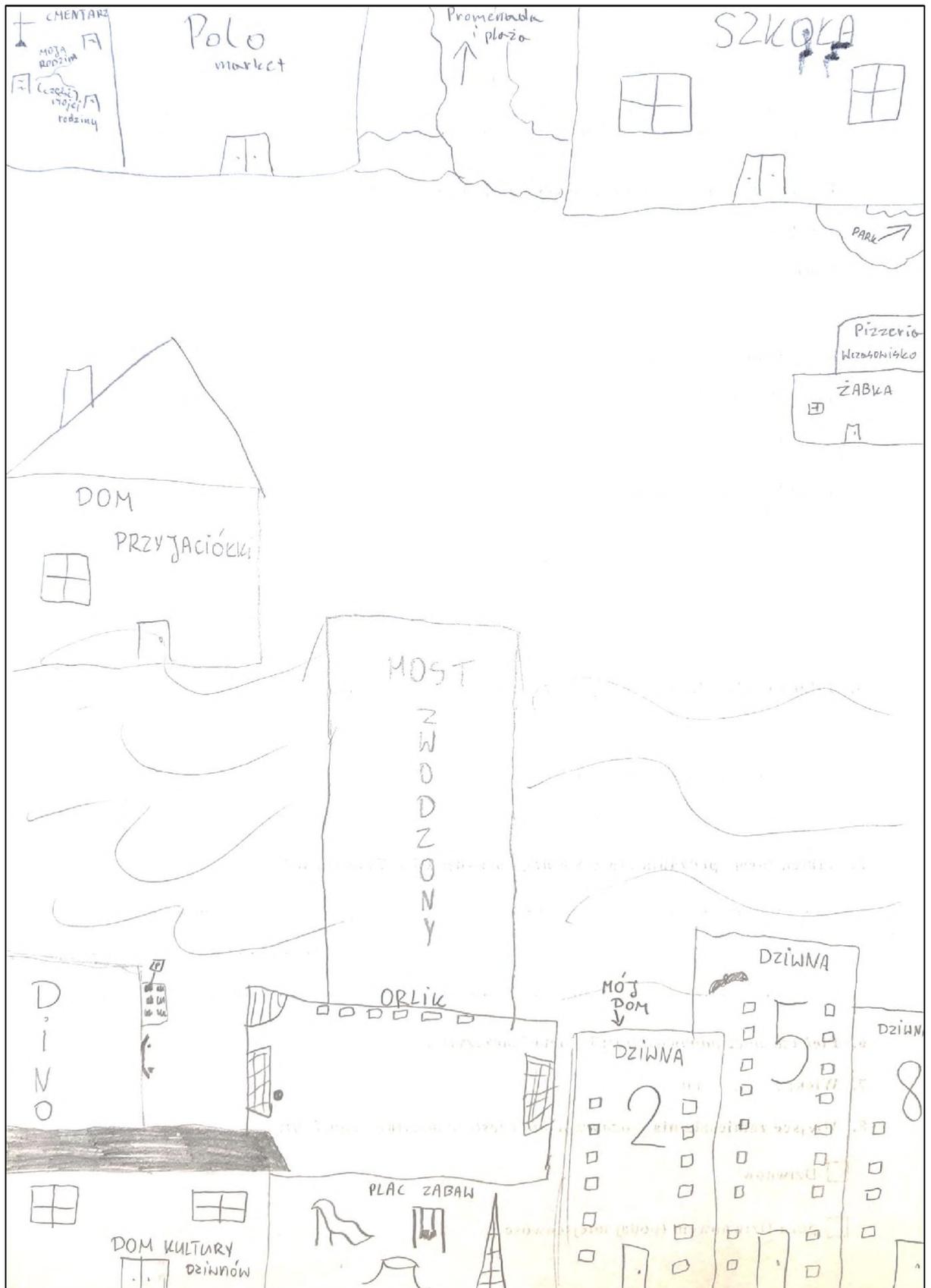
Na pustej stronie arkusza ankiety należy **wykonać/narysować/naszkiecować Ustkę z własnej perspektywy**. Proszę na tym etapie o niepomaganie uczniom, tylko o przedstawieniu zadania jakie jest do wykonania bez wdawania się w szczegóły (krótkie polecenie). Brak jest tutaj dokładnych wytycznych co ma zostać narysowane, niech każdy rysuje co chce (każda osoba inaczej widzi otaczającą przestrzeń) i dlatego każda odpowiedź (każdy rysunek) jest poprawna.

Etap 2. **Dopiero po wykonaniu Etapu 1 można przystąpić do Etapu 2 (odwrócić na stronę z pytaniami i zacząć na nie odpowiadać)**. Można na tym etapie w razie braku czytelności pytań je wyjaśnić.

Po przeprowadzeniu ankiet proszę o zebranie ich.

Uwaga od autora do uczniów: *Serdecznie Was proszę o wykonanie zadań w zaznaczonej kolejności, pracę samodzielną i niezamienianie etapów oraz niezagłądanie sobie w kartkę!*

Załącznik 4. Mapa mentalna Dziwnowa zawierająca opisy

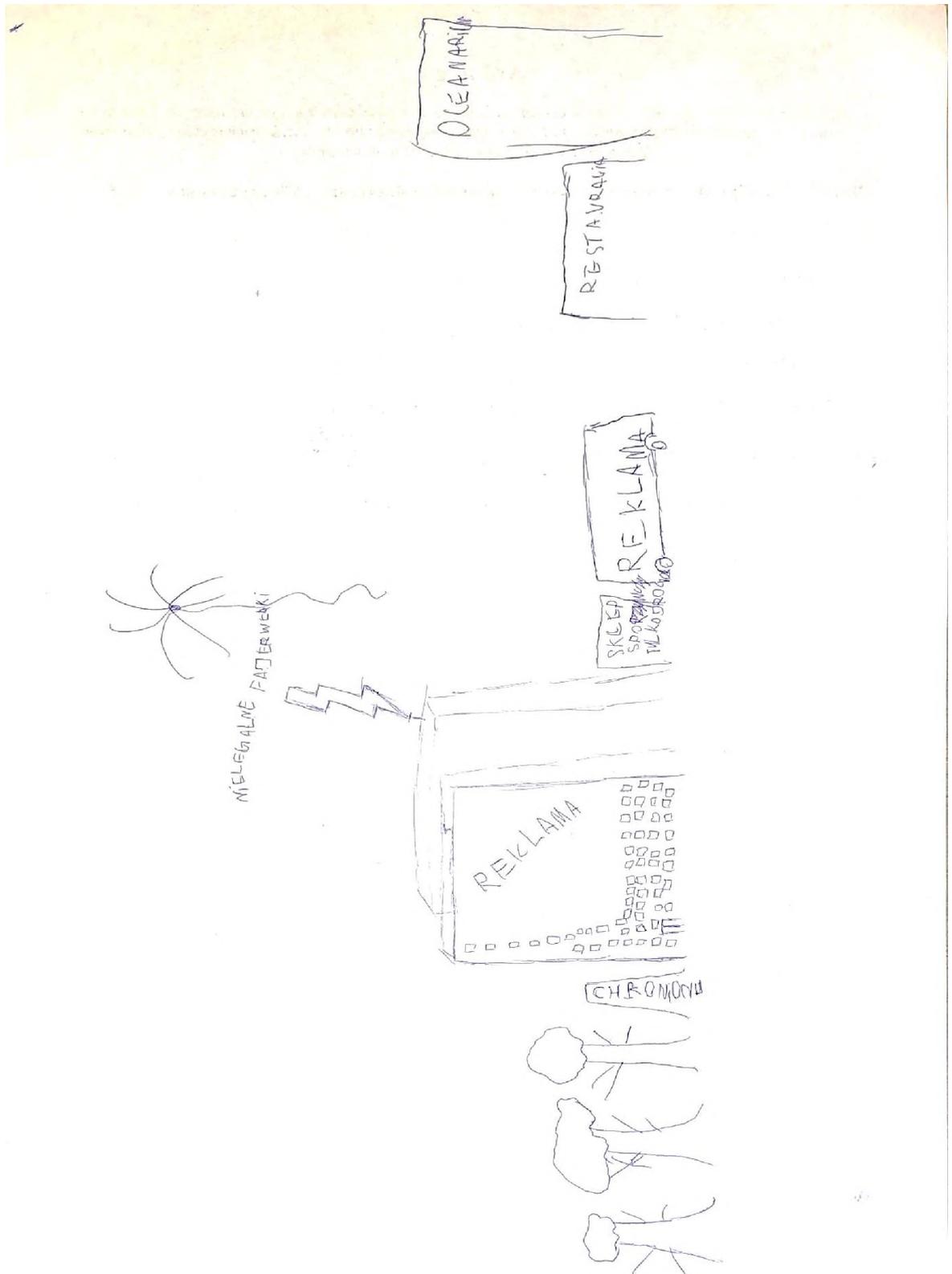


Zał. 5. Mapa mentalna Helu z naniesionymi kolorami




Załącznik 6. Nieużyteczność map mentalnych

Mapa mentalna Międzyzdrojów z oderwanymi od siebie elementami krajobrazowymi



Skalowana mapa mentalna Międzyzdrojów

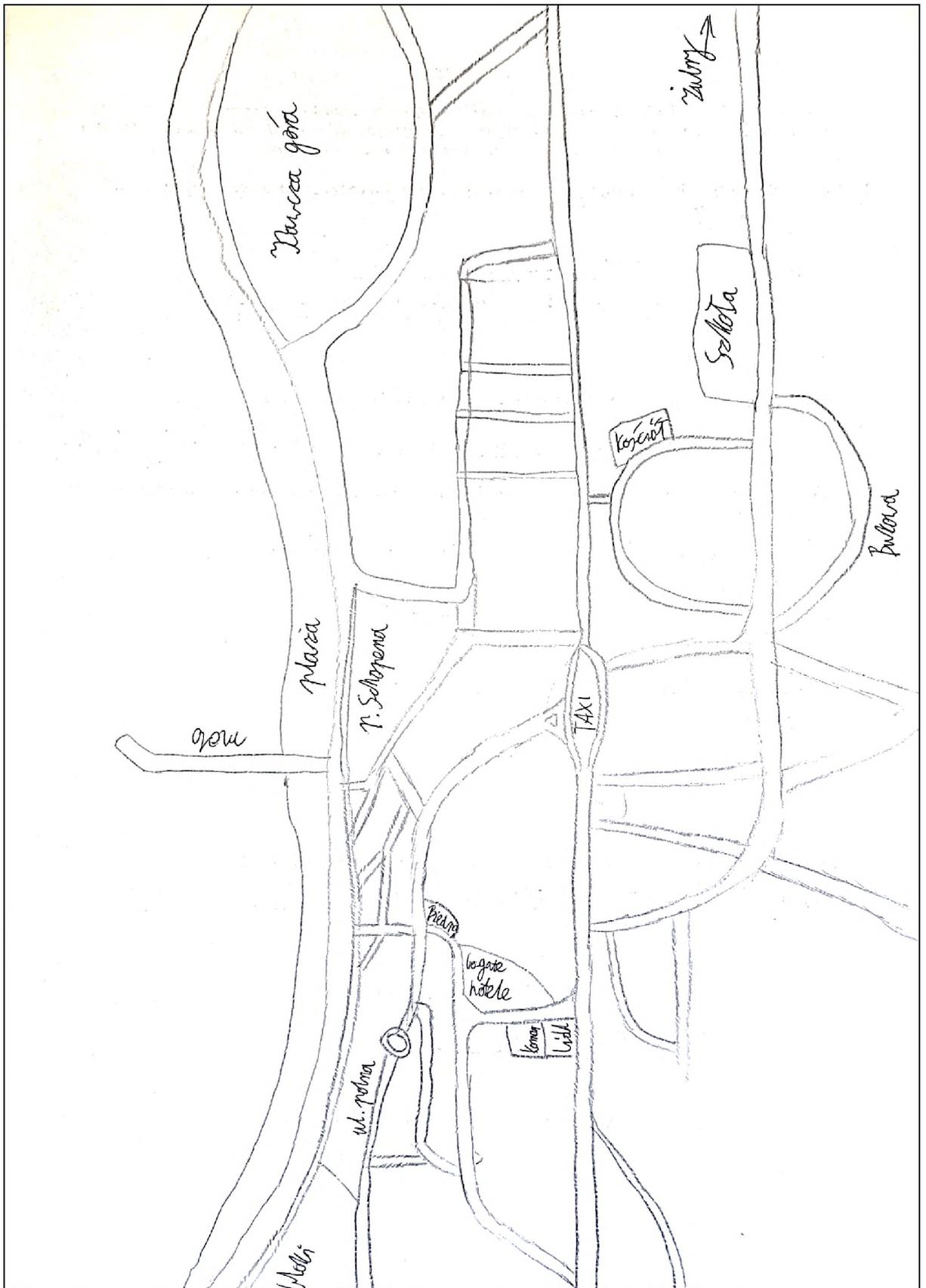


Zał. 7. Mapy mentalne zawierające drogi

Mapa mentalna Helu wykonana przez seniora

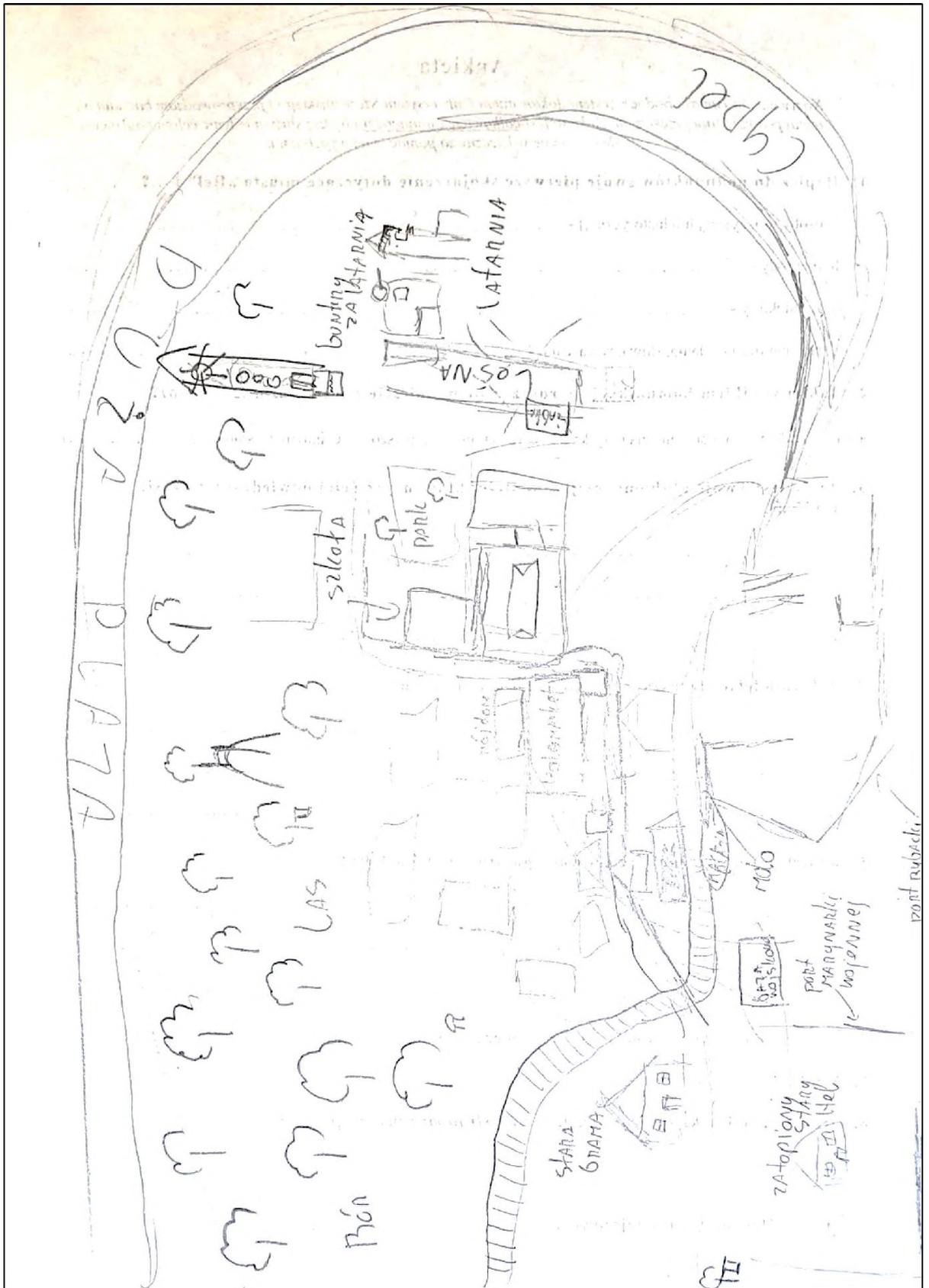


Mapa mentalna Międzyzdrojów




Załącznik 8. Mapy mentalne zawierające krawędzie

Mapa mentalna Helu

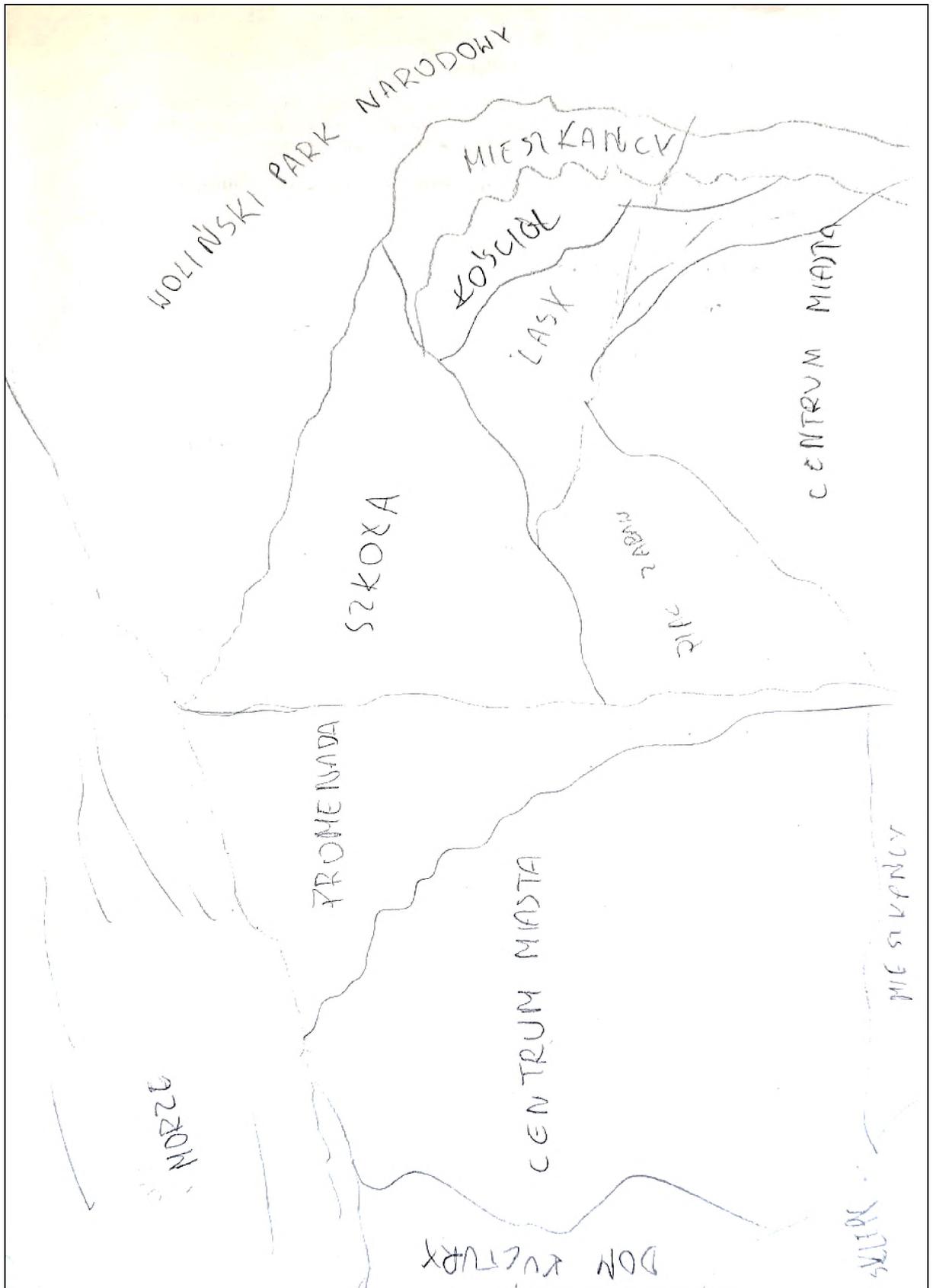


Mapa mentalna Międzyzdrojów



Załącznik 9. Mapy mentalne zawierające rejony

Mapa mentalna Międzyzdrojów

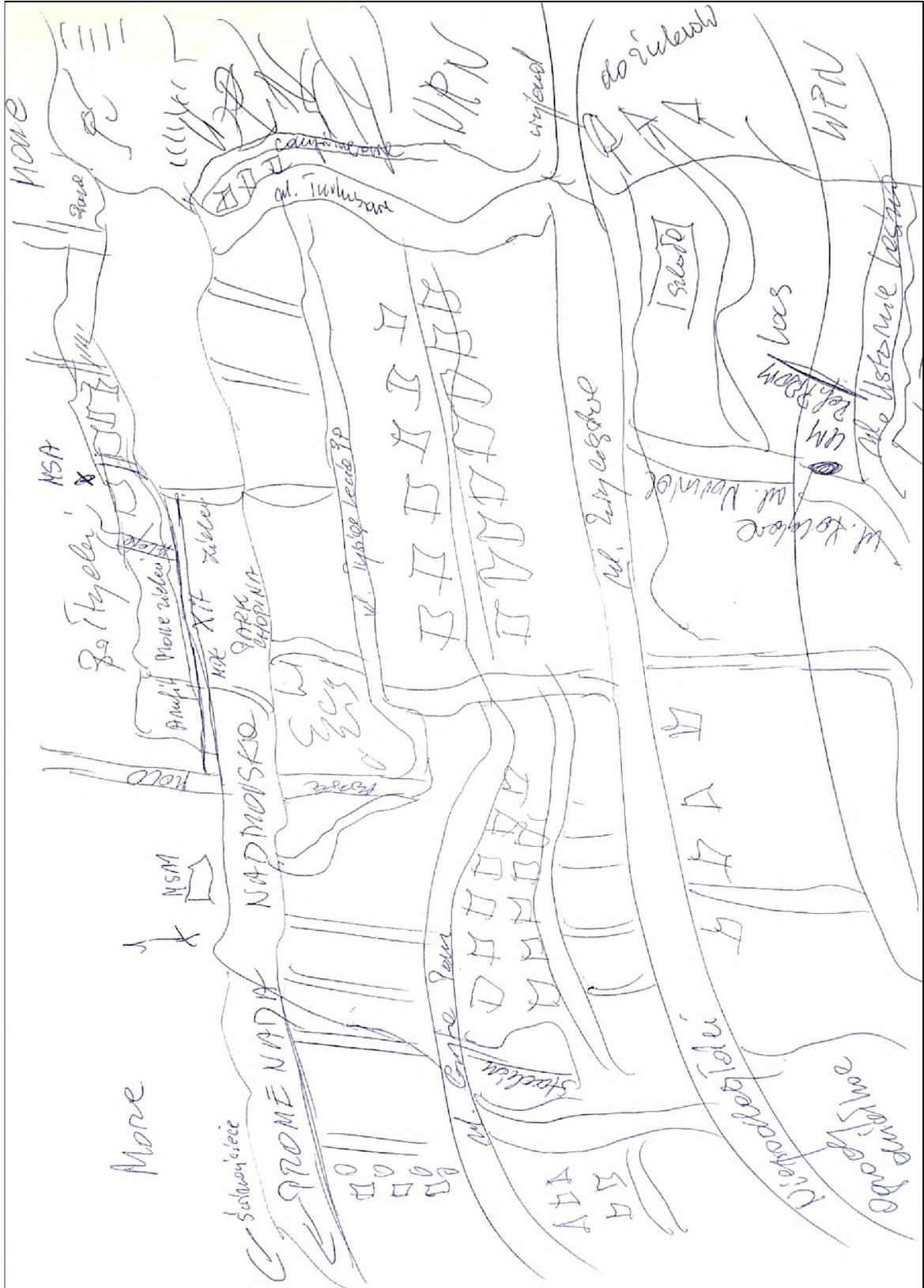


Mapa mentalna Władysławowa




Załącznik 10. Mapy mentalne zawierające węzły

Mapa mentalna Międzyzdrojów



Mapa mentalna Dziwnowa

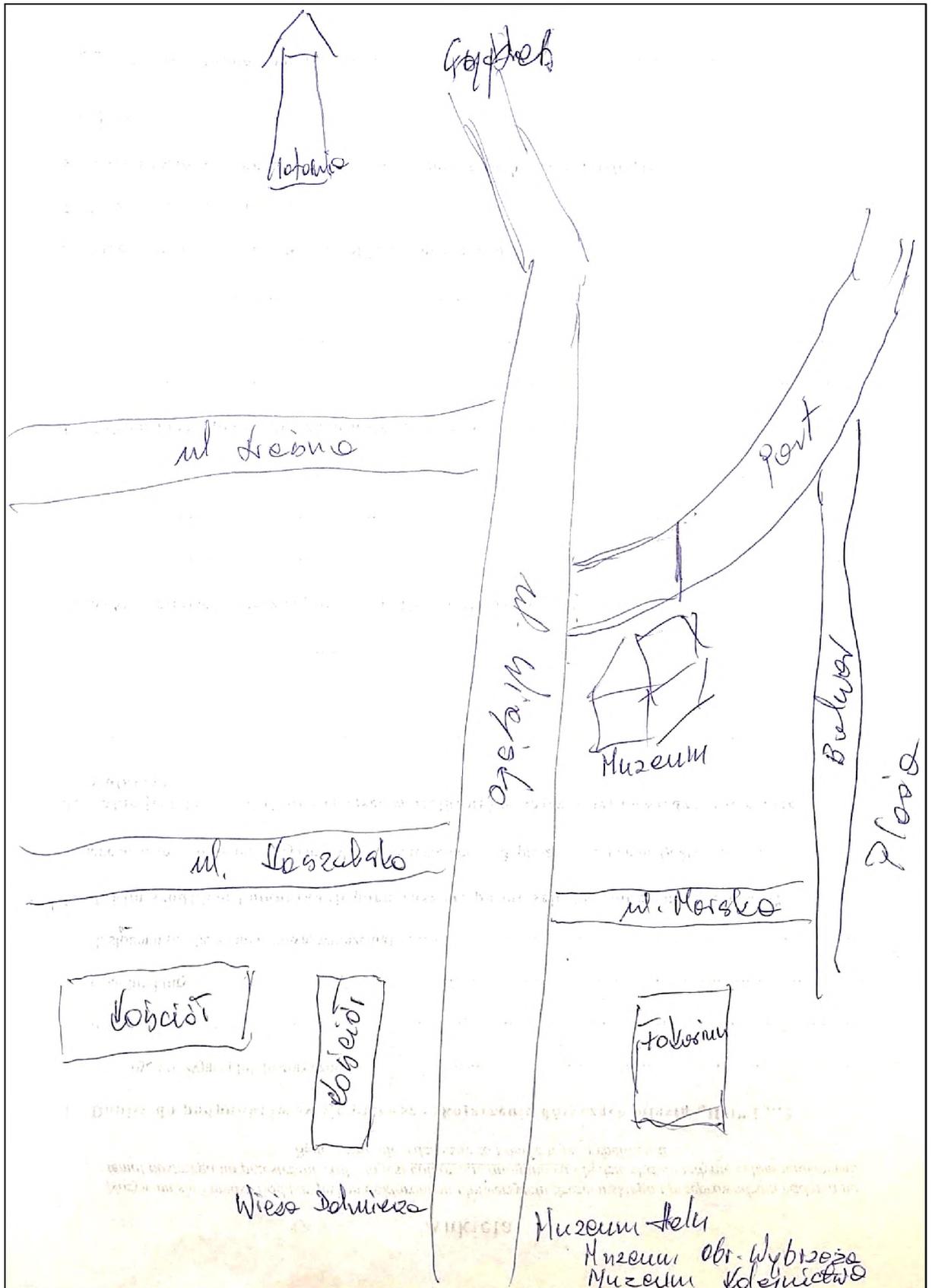


Załącznik 11. Mapy mentalne zawierające punkty orientacyjne

Mapa mentalna Międzyzdrojów



Mapa mentalna Helu wykonana przez seniora

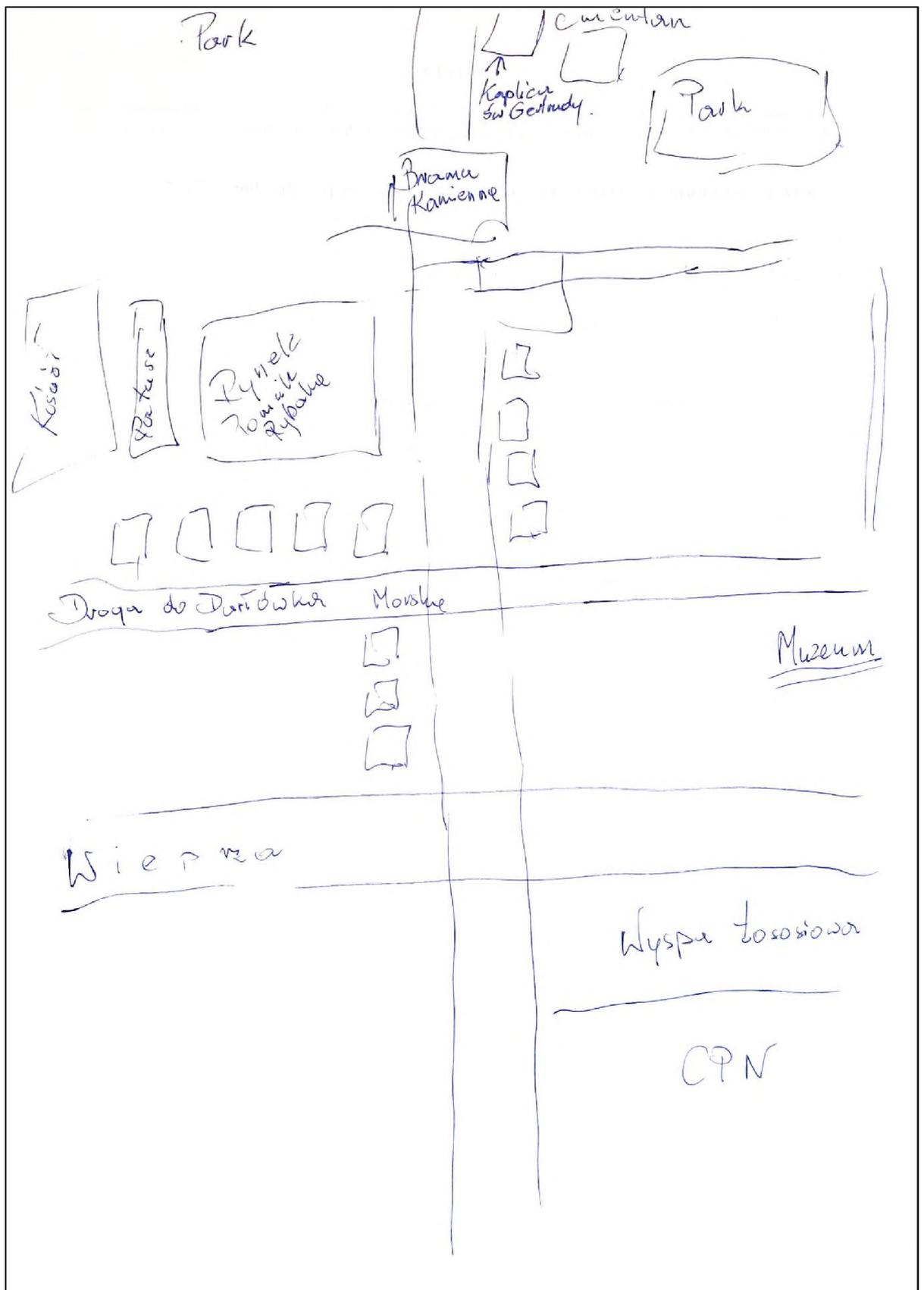


Zał. 12. Przykładowe mapy mentalne

Mapa mentalna Darłowa zawierająca drogi oraz legendę szkicu



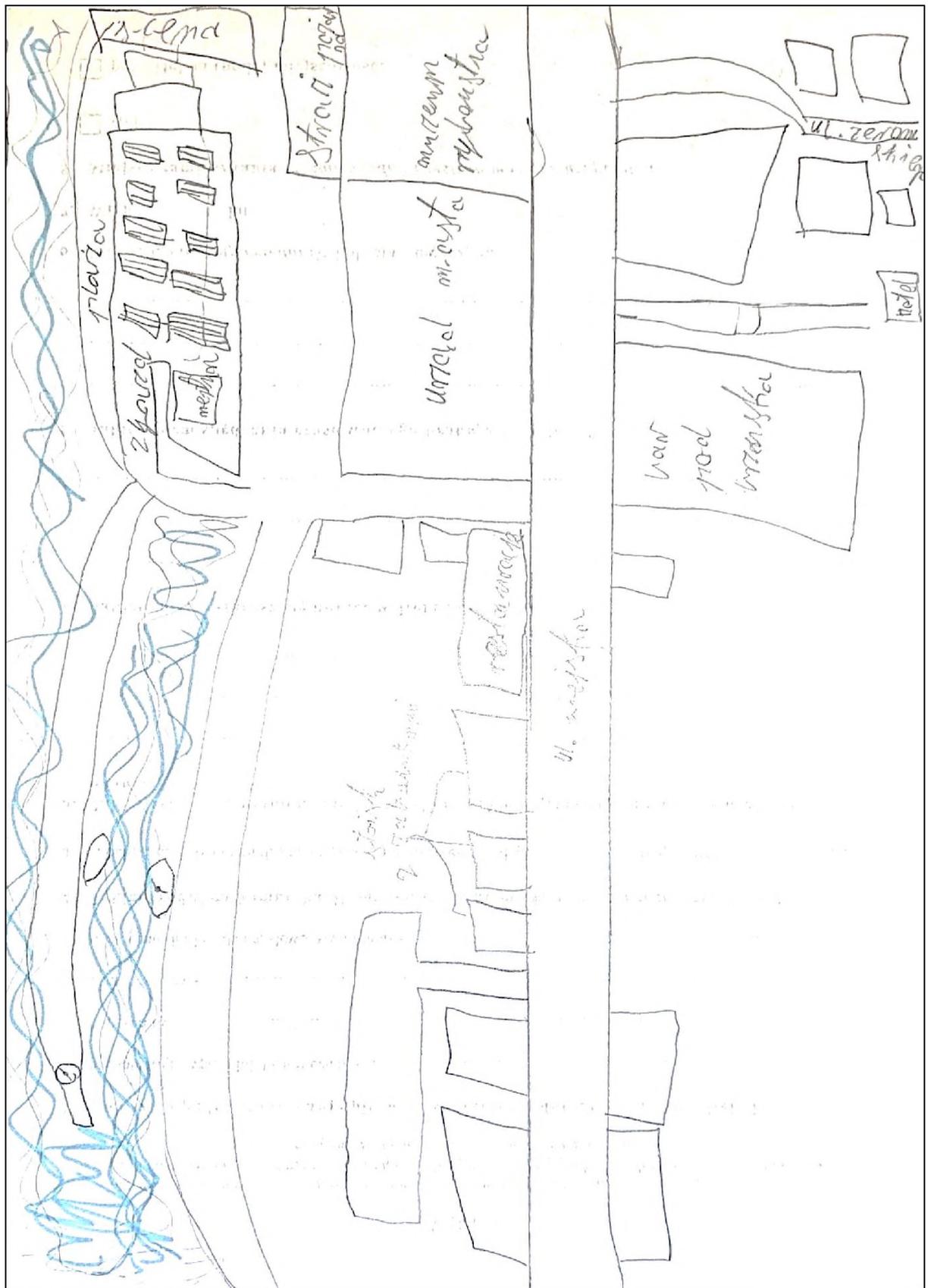
Mapa mentalna Darłowa wykonana przez seniora



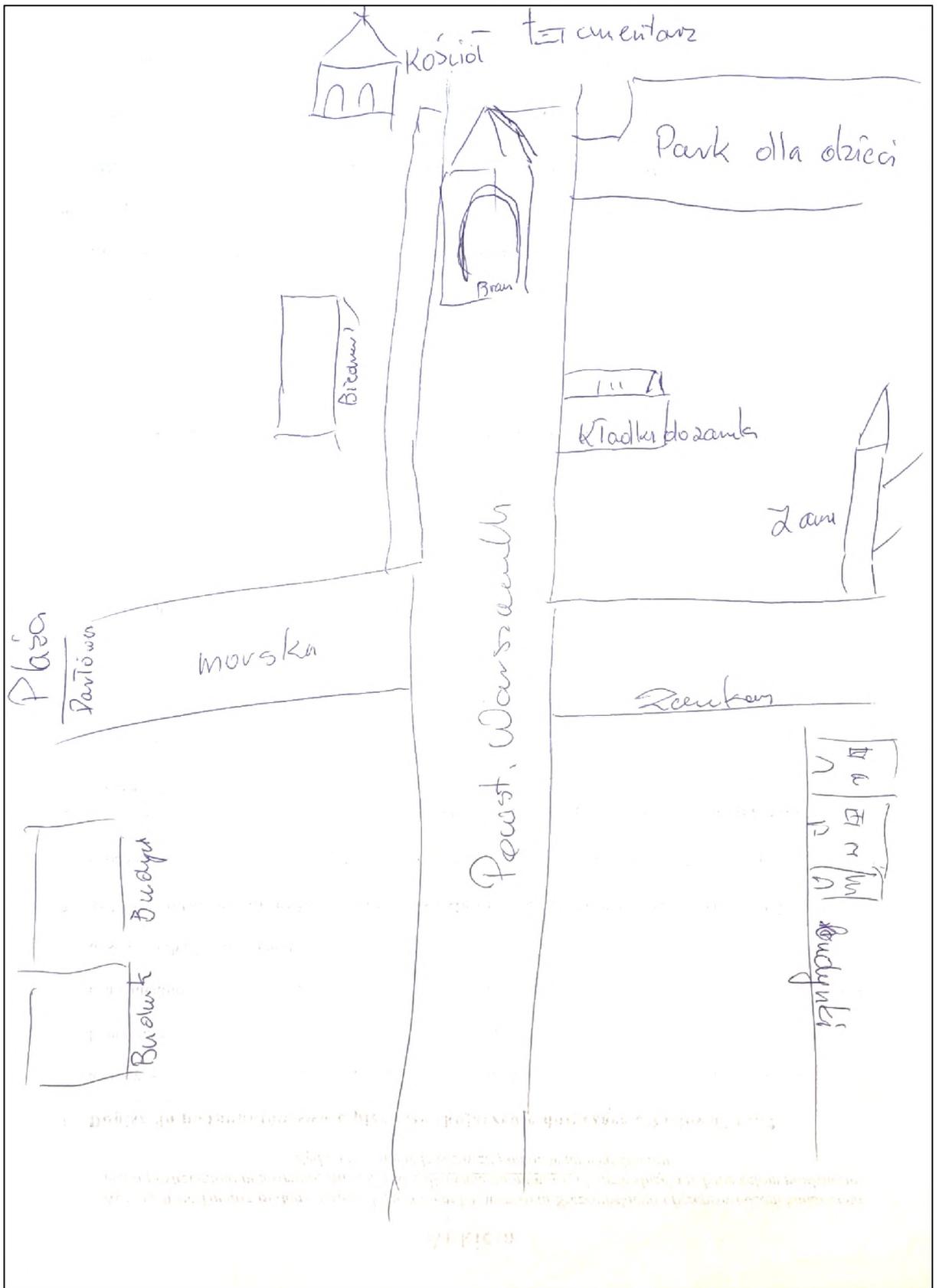
Mapa mentalna Dziwnowa zawierająca drogi i węzły



Mapa mentalna Dziwnowa zawierająca drogi i punkty orientacyjne




Mapa mentalna wykonana przez seniora, zawierająca opisy



Kolorowa mapa mentalna Ustki zawierająca punkty orientacyjne



Mapa mentalna Władysława zawierająca Dom Rybaka



4_1	4_2	4_3	4_4	4_5	4_9	5_1	5_2	5_3	5_4	5_5	5_6	5_9	6 - Pleć	7- Wiek	8 - Zamieszkanie	9 - Klasa	10 - Miejscowość	puszta strona	Drogi	Drogi_1	Drogi_2	Drogi_3	Drogi_4	Drogi_5	Drogi_6	Krawędzie	Rejony	Rejony_1	Rejony_2	Rejony_3	Rejony_4	Rejony_5	Rejony_6	Rejony_7	Rejony_8	Węzły	Węzły_1	Węzły_2	Węzły_3	Węzły_4			
0	0	0	0	0	0	0	0	0	0	0	0	0	1	2	1	2	2	2	1	0	0	0	0	0	0	0	1	2	0	0	0	0	0	0	0	0	0	1	0	0	0	0	
0	0.5	0	0	0	0	0	0	0	0	0	0	267	0	1	3	1	5	2	1	0	0	0	0	0	0	0	1	2	0	0	0	0	0	0	0	0	0	1	0	0	0	0	
93	5	0	3	8	31	56	26	17	2	8	9	86%	0%	0%	0%	0%	0%	0%	0%	0	0	0	0	0	0	0	0	302	309	310	197	171	302	310	301	0	290	310	286	310			
100%	3%	0%	100%	40%	100%	100%	46%	17%	6%	80%	24%	100%	0%	0%	0%	0%	0%	0%	0%	0	0	0	0	0	0	0	0	97%	100%	100%	64%	55%	97%	100%	97%	0%	94%	100%	92%	100%			
48	10	10	12	12	10	20	10	20	7	2	28	76%	30%	100%	75	106	0	301	108	3	0	0	0	0	0	307	150	8	1	0	113	139	8	0	9	270	20	0	24	0			
31%	34%	34%	60%	60%	18%	20%	18%	20%	23%	20%	76%	30%	32%	32%	24%	34%	0%	97%	35%	0	0	0	0	0	0	3	160	3%	0%	0%	36%	45%	3%	0%	3%	87%	6%	8%	0%	0%			
15	19	19	0	0	8	13	8	13	9	0	0	0	0	83	56	0	0	97%	35%	0	0	0	0	0	0	1	52%	5%	1%	0%	71%	87%	5%	0%	6%	50%	0%	60%	0%	0%			
10%	66%	66%	0%	0%	0	14%	10	4	4	0	0	0	0	27%	18%	0	0	0	0	0	0	0	0	0	0	0	0	5%	1%	0%	0%	71%	87%	5%	0%	6%	50%	0%	60%	0%			
14	0	0	0	0	10	4	10	4	4	0	0	0	0	48	54	0	0	0	0	83%	2%	10%	38%	0%	0%	0	0	0	0	0	0	0	0	0	0	0	0	0	0	0	0		
9%	0%	0%	0%	0%	18%	4%	18%	4%	13%	0	0	0	0	15%	17%	0	310	0	0	0	0	0	0	0	0	0	0	0	0	0	0	0	0	0	0	0	0	0	0	0	0	0	
9	9	9	9	9	2	4	2	4	9	0	0	0	0	3	100%	0	0	0	0	0	0	0	0	0	0	0	0	0	0	0	0	0	0	0	0	0	0	0	0	0	0	0	0
6%	6%	6%	6%	6%	0	1	4%	4%	29%	0	0	0	0	1	100%	0	0	0	0	0	0	0	0	0	0	0	0	0	0	0	0	0	0	0	0	0	0	0	0	0	0	0	0
2%	2%	2%	2%	2%	0	2%	2%	12%	0	0	0	0	0	2	0	0	0	0	0	0	0	0	0	0	0	0	0	0	0	0	0	0	0	0	0	0	0	0	0	0	0	0	
4	4	4	4	4	0	4	0	4	0	0	0	0	0	46	0	0	0	0	0	0	0	0	0	0	0	0	0	0	0	0	0	0	0	0	0	0	0	0	0	0	0	0	
3%	3%	3%	3%	3%	0	4%	0	4%	15%	0	0	0	0	15%	0	0	0	0	0	0	0	0	0	0	0	0	0	0	0	0	0	0	0	0	0	0	0	0	0	0	0	0	
39	39	39	39	39	0	23	0	23	0	0	0	0	0	0	0	0	0	0	0	0	0	0	0	0	0	0	0	0	0	0	0	0	0	0	0	0	0	0	0	0	0	0	
25%	25%	25%	25%	25%	0	23%	0	23%	0	0	0	0	0	0	0	0	0	0	0	0	0	0	0	0	0	0	0	0	0	0	0	0	0	0	0	0	0	0	0	0	0	0	
9	9	9	9	9	46	17	8	46	17	8	15%	5%	3%	0	0	0	0	0	0	0	0	0	0	0	0	0	0	0	0	0	0	0	0	0	0	0	0	0	0	0	0	0	
6%	6%	6%	6%	6%	15%	5%	3%	15%	5%	3%	0	0	0	0	0	0	0	0	0	0	0	0	0	0	0	0	0	0	0	0	0	0	0	0	0	0	0	0	0	0	0	0	
6%	6%	6%	6%	6%	0	0	0	0	0	0	0	0	0	0	0	0	0	0	0	0	0	0	0	0	0	0	0	0	0	0	0	0	0	0	0	0	0	0	0	0	0	0	
93	155	29	3	20	31	56	57	99	31	10	37	43	310	310	310	310	310	310	310	90	2	11	41	0	0	0	310	310	8	1	0	113	139	8	0	9	310	20	0	24	0		
30%	50%	9%	1%	6%	10%	18%	18%	32%	10%	3%	12%	14%	100%	100%	100%	100%	100%	100%	100%	29%	1%	4%	13%	0%	0%	100%	100%	3%	0%	0%	36%	45%	3%	0%	3%	100%	6%	8%	0%	0%			

P_orientacyjne	P_O_1	P_O_2	P_O_3	P_O_4	P_O_5	P_O_6	P_O_7	P_O_8	P_O_9	P_O_10	P_O_11	P_O_12	P_O_13	P_O_14	P_O_15	P_O_16	P_O_17	P_O_18	P_O_19	P_O_20	P_O_21	P_O_22	P_O_23	Skala?	Kolor?	Opis?	Nieżyteczność?	N_R_1	N_R_2	N_R_3	N_R_4	N_R_5				
1	0	0	0	0	0	0	0	0	0	0	0	0	0	0	0	0	0	0	0	0	0	0	0	2	2	1	1	0	0	0	0	0	0			
1	0	0	0	0	0	0	0	0	0	0	0	0	0	0	0	0	0	0	0	0	0	0	0	2	2	1	1	0	0	0	0	0	0			
0	298	278	302	310	310	310	310	298	300	282	305	305	285	308	309	306	268	308	308	308	308	298	284	309	0	0	0	288	309	310	295	295	298			
0%	96%	90%	97%	100%	100%	100%	100%	96%	97%	91%	98%	98%	92%	99%	100%	99%	86%	99%	99%	99%	96%	96%	92%	100%	0%	0%	9%	100%	100%	100%	95%	96%	96%			
160	12	32	8	0	0	0	0	12	10	28	5	5	25	2	1	4	42	2	4	2	12	26	1	28	134	218	22	1	0	0	15	12	12			
52%	4%	10%	3%	0%	0%	0%	0%	4%	3%	9%	2%	2%	8%	1%	0%	1%	14%	1%	1%	1%	4%	8%	0%	9%	43%	70%	7%	0%	0%	5%	4%	4%	4%			
150																								282	176	92	50									
48%																								91%	57%	30%	16%									
	8%	21%	5%	0%	0%	0%	0%	8%	7%	19%	3%	3%	17%	1%	1%	3%	28%	1%	3%	1%	8%	17%	1%				44%	2%	0%	30%	24%					
310	12	32	8	0	0	0	0	12	10	28	5	5	25	2	1	4	42	2	4	2	12	26	1	310	310	310	22	1	0	0	15	12				
100%	4%	10%	3%	0%	0%	0%	0%	4%	3%	9%	2%	2%	8%	1%	0%	1%	14%	1%	1%	1%	4%	8%	0%	100%	100%	100%	7%	0%	0%	5%	4%					

